DO NOT OPEN THIS TEST BOOKLET UNTIL YOU ARE ASKED TO DO SO


T.B.C.: P-DTQ-J-HFH

TEST BOOKLET SERIES

Serial

11701

# TEST BOOKLET GEOGRAPHY



Time Allowed: Two Hours

Maximum Marks: 300

#### INSTRUCTIONS

- 1. IMMEDIATELY AFTER THE COMMENCEMENT OF THE EXAMINATION, YOU SHOULD CHECK THAT THIS TEST BOOKLET DOES **NOT** HAVE ANY UNPRINTED OR TORN OR MISSING PAGES OR ITEMS, ETC. IF SO, GET IT REPLACED BY A COMPLETE TEST BOOKLET.
- 2. ENCODE CLEARLY THE TEST BOOKLET SERIES A, B, C OR D AS THE CASE MAY BE IN THE APPROPRIATE PLACE IN THE ANSWER SHEET.
- 3. You have to enter your Roll Number on the
  Test Booklet in the Box provided alongside.

  DO NOT write anything else on the Test Booklet.
- 4. This Test Booklet contains 120 items (questions). Each item is printed both in Hindi and English. Each item comprises four responses (answers). You will select the response which you want to mark on the Answer Sheet. In case you feel that there is more than one correct response, mark the response which you consider the best. In any case, choose ONLY ONE response for each item.
- 5. You have to mark all your responses *ONLY* on the separate Answer Sheet provided. See directions in the Answer Sheet.
- **6.** All items carry equal marks.
- 7. Before you proceed to mark in the Answer Sheet the response to various items in the Test Booklet, you have to fill in some particulars in the Answer Sheet as per instructions sent to you with your Admission Certificate.
- 8. After you have completed filling in all your responses on the Answer Sheet and the examination has concluded, you should hand over to the Invigilator only the Answer Sheet. You are permitted to take away with you the Test Booklet.
- 9. Sheets for rough work are appended in the Test Booklet at the end.
- 10. Penalty for wrong answers:

THERE WILL BE PENALTY FOR WRONG ANSWERS MARKED BY A CANDIDATE IN THE OBJECTIVE TYPE QUESTION PAPERS.

- (i) There are four alternatives for the answer to every question. For each question for which a wrong answer has been given by the candidate, one-third (0.33) of the marks assigned to that question will be deducted as penalty.
- (ii) If a candidate gives more than one answer, it will be treated as a wrong answer even if one of the given answers happens to be correct and there will be same penalty as above to that question.
- (iii) If a question is left blank, i.e., no answer is given by the candidate, there will be no penalty for that question.

DO NOT OPEN THIS TEST BOOKLET UNTIL YOU ARE ASKED TO DO SO

ध्यान दें : अनुदेशों का हिन्दी रूपान्तर इस पुस्तिका के पिछले पृष्ठ पर छपा है ।

www.GOALias.blogspot.com

- 1. Caledonian orogenic movements are related to 3. the geological history of
  - (a) Late Jurassic and early Cretaceous period
  - (b) Late Silurian and early Devonian period
  - (c) Middle Triassic period
  - (d) Late Devonian and early Carboniferous period
- 2. Match List I with List II and select the correct answer using the code given below the lists:

$List\ I$
(Discontinuities)

List II
(Layers of Earth's interior associated with discontinuity)

- A. Weichert Gutenberg discontinuity
- 1. Outer core and inner core
- B. Mohorovicic (Moho) discontinuity
- 2. Lower mantle and outer core
- C. Lehman discontinuity
- 3. Upper mantle and lower mantle
- D. Conrad discontinuity
- 4. Lower crust and upper mantle
- 5. Division of Sial and Sima within the crust

#### Code:

	A	<b>B</b> _	C	D
(a)	,5	1	3	2
(b)	2	1	<b>3</b> .	5
(c)	2	4	1	5
(4)	5	1	1	9

- 3. Consider the following minerals:
  - 1. Corundum
  - 2. Quartz
  - 3. Topaz

What is the correct sequence of the above in terms of descending order of their hardness?

- (a) 1-2-3
- (b) 2-3-1
- (c) 1-3-2
- (d) 3-1-2
- 4. A lens-shaped igneous intrusion situated beneath an anticlinal fold or in the base of a syncline is called
  - (a) Lapolith
  - (b) Lacolith
  - (c) Phacolith
  - (d) Batholith
- 5. Open folds are those in which the angle between the two limbs of the fold is
  - (a) more than 90° but less than 180°
  - (b) more than 75° but less than 150°
  - (c) more than 45° but less than 90°
  - (d) more than 120° but less than 210°
- **6.** Consider the following statements:
  - 1. Kaolinite is the weathered silicate clay.
  - 2. Kaolinization process occurs due to hydrothermal alteration of feldspar.

Which of the statements given above is/are correct?

- (a) 1 only
- (b) 2 only
- (c) Both 1 and 2
- (d) Neither 1 nor 2

- 1. कैलिडोनियाई पर्वतनी संचलन किसके भूवैज्ञानिक इतिहास 3. से संबद्ध हैं ?
  - (a) पश्च जुरेसिक और आरंभिक क्रिटेशस कल्प
  - (b) पश्च सिल्यूरियन और आरंभिक डिवोनी कल्प
  - (c) मध्य ट्राइऐसिक कल्प
  - (d) पश्च डिवोनी और आरंभिक कार्बनी कल्प
- 2. सूची I को सूची II से सुमेलित कीजिए और सूचियों के नीचे दिए गए कूट का प्रयोग कर सही उत्तर चुनिए :

सूची I	
(असांतत्य)	

ंसूची II (असांतत्य से संबद्ध भूगर्भ की परतें)

- A. वाइचर्ट गुटेनबर्ग असांतत्य
- बाहरी क्रोड और भीतरी क्रोड
- B. मोहरोविसिक (मोहो) असांतत्य
- 2. निचला मैंटल और बाहरी कोड
- C. लेहमन असांतत्य
- 3. ऊपरी मैंटल एवं निचला मैंटल
- D. कॉन्रैड असांतत्य
- 4. निचली पर्पटी और ऊपरी मेंटल
- पर्पटी के अंदर सिएल और सिमै का विभाजन

#### कूट :

	A	В	C	D
(a)	5	1	3	2
(b)	2	1	3	5
(c)	2	4	1	5
(d)	5	4	1	2

- निम्नलिखित खनिजों पर विचार कीजिए :
  - 1. कोरंडम
  - 2. क्वार्ट्ज
  - टोपैज

उपर्युक्त का उनकी कठोरता के अवरोही क्रम में सही अनुक्रम क्या है ?

- (a) 1-2-3
- (b) 2-3-1
- (c) 1-3-2
- (d) 3-1-2
- अपनितक वलन के नीचे या अभिनित के आधार में लेन्स-आकार का आग्नेय अंतर्वेधन क्या कहलाता है ?
  - (a) लैपोलिथ
  - (b) तैकोलिथं
  - (c) फैकोलिथ
  - (d) बैथोलिथ
- विवृत वलन वे हैं जिनमें वलन के दो अंगों के बीच कोण
  - (a) 90° से ज्यादा लेकिन 180° से कम है
  - (b) 75° से ज्यादा लेकिन 150° से कम है
  - (c) 45° से ज्यादा लेकिन 90° से कम है
  - (d) 120° से ज्यादा लेकिन 210° से कम है
  - . निम्नलिखित कथनों पर विचार कीजिए :
    - 1. केओलिनाइट अपक्षीण सिलिकेट मृत्तिका है ।
    - 2. केओलिनीकरण प्रक्रम, फेल्डस्पार के उष्णजलीय अंतरण के कारण होता है ।

उपर्युक्त कथनों में से कौन सा/से सही है/हैं ?

- (a) केवल 1
- (b) केवल 2
- (c) 1 और 2 दोनों
- (d) न तो ·1 और न ही 2

- 7. Consider the following statements:
  - 1. Pyramidal peak is a gentle-sided mountain summit.
  - 2. Tarn is formed often in the cirques.
  - 3. The long axis of drumlins are parallel to the direction of glacial movement.

Which of the statements given above are correct?

- (a) 1 and 2 only
- (b) 2 and 3 only
- (c) 1 and 3 only
- (d) 1, 2 and 3
- 8. A landform developed by the process of deposition occurring towards the centre of intermontane basins in arid or semi-arid regions is known as
  - (a) Pediment
  - (b) Bajada
  - (c) Playa
  - (d) Peneplain
- 9. Eskers are of glacio-fluvial origin. Which one of the following statements characterize them?
  - (a) They are long, narrow and sinuous ridges of sands.
  - (b) They are small, irregular mounds of bedded sands.
  - (c) They are small alluvial cones.
  - (d) They are flat-topped terraces.

- 10. Consider the following statements regarding the distribution and pattern of isotherms:
  - In the northern hemisphere, isotherms bend sharply equator-ward over the continents during winter.
  - 2. Temperature gradients are greater in summer than in winter in the northern hemisphere.

Which of the statements given above is/are correct?

- $(a) \quad 1 \text{ only}$
- (b) 2 only
- (c) Both 1 and 2
- (d) Neither 1 nor 2
- 11. Match List I with List II and select the correct answer using the code given below the lists:

<u>(1</u>	List . Local	I Wind)		List II (Country/Region)
A. 1	Harm	attan	1.	Argentina
В. 1	Habo	ob	2.	Adriatic coast
C. Bora			3.	West Africa
D. 2	Zonda	<b>a</b>	4.	Sudan
Cod	<u>le :</u>			
	A	В	$\mathbf{C}$	D
(a)	1	. 5	4	3
(b)	1	4	2	3
(c)	3	4	<b>2</b>	1
(d)	3	2	4	1

- 7. निम्नलिखित कथनों पर विचार कीजिए :
  - 1. पिरेमिडी शिखर मंद-पार्श्व वाला पर्वत शिखर है।
  - 2. गिरिताल प्रायः सर्क में बनता है।
  - हिमनदोढ टिब्बों (ड्रमिलन) के लम्बे अक्ष हिमनदीय संचलन की दिशा के समान्तर होते हैं ।

उपर्युक्त कथनों में से कौनसे सही हैं ?

- (a) केवल 1 और 2
- (b) केवल 2 और 3
- (c) केवल 1 और 3
- (d) 1, 2 और 3
- 8. शुष्क या अर्ध-शुष्क क्षेत्रों में अंतरापर्वतीय द्रोणियों के केन्द्र की तरफ होने वाले निक्षेपण के प्रक्रम के द्वारा विकसित भू-आकृति को क्या कहते हैं ?
  - (a) पेडिमेंट
  - (b) बाहादा
  - (c) प्लाया
  - (d) समप्राय भूमि
- 9. हिमनद मृद कटक (एस्कर) हिमजलीय उद्गम के होते हैं । निम्नलिखित में से कौनसा एक कथन उनकी विशेषता बताता है ?
  - (a) वे बालू के लम्बे, संकीर्ण और तरंगिल कटक हैं।
  - (b) वे संस्तरित बालू के छोटे, असमाकृतिक टीले हैं ।
  - (c) वे छोटे जलोढ शंकु हैं ।
  - (d) वे सपाट-शीर्ष वाली वेदिकाएँ हैं ।

- 10. समताप रेखाओं के वितरण और प्रतिरूप के सम्बन्ध में निम्नलिखित कथनों पर विचार कीजिए :
  - उत्तरी गोलार्ध में, शीतकाल में समताप रेखाएँ महाद्वीपों पर तीक्ष्णता से भूमध्य रेखा की ओर मुझ्ती हैं।
  - उत्तरी गोलार्ध में, ताप प्रवणताएँ गर्मियों में शीतकाल की अपेक्षा ज्यादा होती हैं।

उपर्युक्त कथनों में से कौन सा/से सही है/हैं ?

- (a) केवल 1
- (b) केवल 2
- (c) 1 और 2 दोनों
- (d) न तो 1 और न ही 2
- 11. सूची I को सूची II से सुमेलित कीजिए और सूचियों के नीचे दिए गए कूट का प्रयोग कर सही उत्तर चुनिए :

•	सूर्च (स्थानीय	ो I य हवा)		सूची II (देश/क्षेत्र)				
A.	शुष्क	पवन (हार	मैटन)	1.	अर्जेटाइना			
В.	हबूब		•	2.	एड्रियाटिक तट			
C.	बोरा			3.	पश्चिम अफ्रीका			
D.	ज़ोन्डा			4.	सूडान			
कूट	कुट :							
	A	В	$\mathbf{c}$	D				
(a)	1	2	4	3				
(b)	1	4	2	3				
(c)	3	4	2	1				

(d)

- 12. With reference to convectional type of rainfall, consider the following statements:
  - 1. It is a warm weather phenomenon.
  - 2. This rainfall is associated with cumulo-nimbus clouds.

Which of the statements given above is/are correct?

- (a) 1 only
- (b) 2 only
- (c) Both 1 and 2
- (d) Neither 1 nor 2
- 13. With reference to the sub-tropical high pressure belt, consider the following statements:
  - 1. It is affected by Earth's rotation and descent of winds from higher altitudes.
  - 2. It is dynamically induced and characterised with anti-cyclonic conditions.

Which of the statements given above is/are correct?

- (a) 1 only
- (b) 2 only
- (c) Both 1 and 2
- (d) Neither 1 nor 2
- 14. In Koppen's classification of world climate, Aw climates refer to
  - (a) Humid tropical wet monsoon climate with a short dry season
  - (b) Tropical wet and dry climate with dry season in winter
  - (c) Tropical desert climate
  - (d) Humid meso-thermal climates

- 15. With reference to equatorial climate, consider the following statements:
  - 1. Thermally induced low pressure belt develops around the equator but the pressure gradient is very low.
  - 2. Temporal variability in the amount of rainfall is not found.

Which of the statements given above is/are correct?

- (a) 1 only
- (b) 2 only
- (c) Both 1 and 2
- (d) Neither 1 nor 2
- **16.** Who introduced the term anticyclone for the first time?
  - (a) Fitzroy
  - (b) J. Bjerknes
  - (c) F. Galton
  - (d) V. Bjerknes
- 17. Consider the following statements regarding general characteristics associated with tropical cyclones:
  - Tropical cyclones move with very low velocity over the oceans but become strong while moving over the land areas.
  - 2. They are confined to a particular period of the year (mainly summer) and normally move from east to west.

Which of the statements given above is/are correct?

- (a) 1 only
- (b) 2 only
- (c) Both 1 and 2
- (d) Neither 1 nor 2

- 12. संवहनी प्रकार की वर्षा के संदर्भ में, निम्नलिखित कथनों पर 15. विचार कीजिए:
  - 1. यह एक कोष्ण मौसम परिघटना है।
  - 2. यह वर्षा कपासी वर्षी मेघ से सम्बद्ध है।

उपर्युक्त कथनों में से कौन सा/से सही है/हैं ?

- (a) केवल 1
- (b) केवल 2
- (c) 1 और 2 दोनों
- (d) नतो 1 और नही 2
- 13. उपोष्ण उच्च दाब कटिबंध के संदर्भ में, निम्नलिखित कथनों पर विचार कीजिए :
  - यह पृथ्वी के घूर्णन और उच्चतर तुंगताओं से हवाओं के अवतरण से प्रभावित होती है ।
  - यह गतिकतः प्रवृत्त और प्रतिचक्रवाती दशाओं की विशेषताओं वाली है ।

उपर्युक्त कथनों में से कौन सा/से सही है/हैं ?

- (a) केवल 1
- (b) केवल 2
- (c) 1 और 2 दोनों
- (d) न तो 1 और न ही 2
- 14. कोपेन के जगत जलवायु वर्गीकरण में, Aw जलवायु किसे निर्दिष्ट करती है ?
  - (a) आर्द्र उष्णकिटबंधीय नम मानसून जलवायु,
     अल्पकालिक शुष्क मौसम के साथ
  - (b) उष्णकटिबंधीय नम और शुष्क जलवायु, शीतकालीन शुष्क मौसम के साथ
  - (c) उष्णकिटबंधीय मरुस्थलीय जलवायु
  - (d) आर्द्र मध्यतापीय जलवायु

- 15. विषुवतरेखीय जलवायु के संदर्भ में, निम्नलिखित कथनों पर विचार कीजिए :
  - 1. ऊष्मीयतः प्रवृत्त निम्न दाब पट्टी भूमध्य रेखा के चारों ओर बनती है लेकिन दाब प्रवणता बहुत कम होती है ।
  - 2. वर्षा के परिमाण में कालिक चरता नहीं पाई जाती।

उपर्युक्त कथनों में से कौन सा/से सही है/हैं ?

- (a) केवल 1
- (b) केवल 2
- (c) 1 और 2 दोनों
- (d) न तो 1 और न ही 2
- 16. प्रतिचक्रवात शब्द का प्रयोग पहली बार किसने किया ?
  - (a) फिट्ज़रॉय
  - (b) जे. जर्कनीस
  - (c) एफ, गैल्टन
  - (d) वी. जर्कनीस
- 17. उष्णकिटबंधीय चक्रवातों से संबद्ध सामान्य अभिलक्षणों के सम्बन्ध में निम्नलिखित कथनों पर विचार कीजिए :
  - उष्णकिटबंधीय चक्रवात महासागरों पर अत्यंत निम्न वेग से चलते हैं लेकिन स्थल क्षेत्रों पर उनका वेग प्रबल हो जाता है ।
  - वे वर्ष की एक विशेष समयाविध तक सीमित रहते हैं (मुख्यतः गर्मियों में) और वे सामान्यतः पूर्व से पश्चिम की ओर संचलन करते हैं।

उपर्युक्त कथनों में से कौन सा/से सही है/हैं ?

- (a) केवल 1
- (b) केवल 2
- (c) 1 और 2 दोनों
- (d) नतो 1 और नही 2

P-DTQ-J-HFH

- 18. There is a submarine ridge in the Bay of Bengal. What is it called?
  - (a) Ninety East ridge
  - (b) Mozambique ridge
  - (c) Chagos-Laccadive ridge
  - (d) Carlsberg ridge
- 19. Consider the following statements:
  - 1. The continental shelves of Lakshadweep originated due to coral reefs.
  - 2. The continental shelves of western coast are due to faulting and submergence.

Which of the statements given above is/are correct?

- (a) 1 only
- (b) 2 only
- (c) Both 1 and 2
- (d) Neither 1 nor 2
- 20. Consider the following statements:
  - 1. Temperature of surface water is comparatively higher in the northern hemisphere than in the southern hemisphere.
  - 2. The isotherms in the southern hemisphere are not regular and do not follow the latitudes while they (isotherms) are regular and follow the latitudes in the northern hemisphere.

Which of the statements given above is/are correct?

- (a) 1 only
- (b) 2 only
- (c) Both 1 and 2
- (d) Neither 1 nor 2

- 21. Consider the following:
  - 1. Gulf of California
  - 2. Mediterranean Sea
  - 3. Baltic Sea

In terms of decreasing salinity, which one of the following is the correct sequence?

- (a) 1-2-3
- (b) 2-1-3
- (c) 3-1-2
- (d) 2-3-1
- 22. Consider the following statements:
  - Globigerina ooze is a calcareous pelagic deposit.
  - 2. Globigerina ooze is found mostly in the tropical and temperate zones of the Atlantic Ocean.

Which of the statements given above is/are correct?

- (a) 1 only
- (b) 2 only
- (c) Both 1 and 2.
- (d) Neither 1 nor 2
- 23. Regular oscillations in the water surface of large water bodies are formed because of
  - (a) Gravitational effect of Moon
  - (b) Difference in temperature of sea water and the air above
  - (c) Rotation of Earth
  - (d) Friction of wind on the water surface

- 18. बंगाल की खाड़ी में अन्तासमुद्री कटक है । वह किस नाम से 21. जानी जाती है ?
  - (a) नाइन्टी ईस्ट कटक
  - (b) मोज़ाम्बीक कटक
  - (c) चैगोस-लैकाडिव कटक
  - (d) कार्ल्सबर्ग कटक
- 19. निम्नलिखित कथनों पर विचार कीजिए :
  - लक्षद्वीप के महाद्वीपीय शेल्फ प्रवाल भित्तियों के कारण उत्पन्न हुए ।
  - पश्चिमी तट के महाद्वीपीय शेल्फ भ्रंशन और निमञ्जन के कारण हैं।

उपर्युक्त कथनों में से कौन सा/से सही है/हैं ?

- (a) केवल 1
- (b) केवल 2
- (c) 1 और 2 दोनों
- (d) न तो 1 और न ही 2
- 20. निम्नलिखित कथनों पर विचार कीजिए:
  - 1. दक्षिणी गोलार्ध की तुलना में उत्तरी गोलार्ध का भूपृष्ठ जल तापमान ज्यादा होता है ।
  - 2. समताप रेखाएँ दक्षिणी गोलार्ध में नियमित नहीं हैं और अक्षांश का अनुसरण नहीं करती हैं, लेकिन उत्तरी गोलार्ध में ये (समताप रेखाएँ) नियमित हैं और अक्षांश का अनुसरण करती हैं।

उपर्युक्त कथनों में से कौन सा/से सही है/हैं ?

- (a) केवल **1**
- (b) केवल 2
- (c) 1 और 2 दोनों
- (d) नतो 1 और नही 2

- 21. निम्नलिखित पर विचार कीजिए :
  - 1. कैलीफोर्निया की खाड़ी
  - 2. भूमध्य सागर
  - 3. बाल्टिक सागर

इनका, घटती लवणता के आधार पर निम्नलिखित में से कौनसा एक, सही अनुक्रम है ?

- (a) 1-2-3
- (b) 2-1-3
- (c) 3-1-2
- (d) 2-3-1
- 22. निम्नलिखित कथनों पर विचार कीजिए :
  - ग्लोबीजेरायना निपंक एक कैल्सियमी अंबुधी निक्षेप है ।
  - 2. ग्लोबीजेरायना निपंक ज्यादातर अटलांटिक महासागर के शीतोष्ण और उष्णकटिबंधीय कटिबंधों में पाए जाते हैं।

उपर्युक्त कथनों में से कौन सा/से सही है/हैं ?

- (a) केवल 1
- (b) केवल 2
- (c) 1 और 2 दोनों
- (d) नतो 1 और नही 2
- 23. बृहत् जलाशयों के जल पृष्ठ में नियमित दोलन, निम्नलिखित में से किस एक के कारण बनते हैं ?
  - (a) चन्द्रमा का गुरुत्वीय प्रभाव
  - (b) सागर जल और उसकी ऊपरी हवा के तापमान में असमानता
  - (c) पृथ्वी का घूर्णन
  - (d) भूपृष्ठ जल पर हवा का घर्षण

#### 24. Consider the following statements:

- 1. Laterite consists essentially of oxides of iron and aluminium.
- 2. Ferrallitic soils occur widely in the humid tropics where chemical weathering and leaching are intense.

Which of the statements given above is/are correct?

- (a) 1 only
- (b) 2 only
- (c) Both 1 and 2
- (d) Neither 1 nor 2

#### 25. Consider the following pairs:

1. Podzolization

Eluviation of clays,

organic matter, calcium, sodium,

iron, and

aluminium out of the A horizon

2. Gleization

Accumulation of organic matter in a swampy

environment

Which of the pairs given above is/are

- (a) 1 only
- (b) 2 only
- (c) Both 1 and 2

correctly matched?

(d) Neither 1 nor 2

#### 26. Chernozems are

- (a) Silica rich temperate grassland soils
- (b) Iron rich humid upland soils
- (c) Humus rich dark brown colour soils in semi-arid region
- (d) Humus rich tropical grassland soils

- 27. In which one of the following regions are the hurricanes apparently absent?
  - (a) Coast of Texas
  - (b) Gulf of Mexico
  - (c) South-eastern coast of USA
  - (d) South-eastern coast of Pacific
- 28. The shifting cultivation that is leading to soil erosion in Brazil is known as
  - (a) Milpa
  - (b) Conuco
  - (c) Tavy
  - (d) Roca
- 29. Two main cold currents in the North Pacific Ocean are known as
  - (a) Oyashio and California currents
  - (b) Alaska and Kuroshio currents
  - (c) North Equatorial and Counter Equatorial currents
  - (d) North Pacific and Kuroshio currents
- 30. Match List I with List II and select the correct answer using the code given below the lists:

$\frac{List\ I}{(Author)}$	List II (Concept)
A. Davis	1. Pediplanation
B. Hack	2. Peneplanation
C. Hutton	3. Dynamic Equilibrium
D. King L.C.	4. Uniformitarianism

#### Code:

	A	В	$\mathbf{C}$	D
(a)	1	4 .	3	2
(b)	1	3	4	2
(c)	2	4	3	. 1
(d)	2	3	4	1

#### निम्नलिखित कथनों पर विचार कीजिए : 24.

- मखरता (तैटेराइट) में लोह और ऐलुमिनियम के ऑक्साइड अनिवार्य रूप से होते हैं ।
- आर्द उष्णकटिबंधीय क्षेत्र में जहाँ रासायनिक अपक्षयण और निक्षालन अत्यधिक होता है, वहाँ ज्यादातर फेरालिटीय मृदाएँ मिलती हैं।

उपर्युक्त कथनों में से कौन सा/से सही है/हैं ?

- केवल 1 (a)
- केवल 2 (b)
- 1 और 2 दोनों (c)
- न तो 1 और न ही 2

#### 25. निम्नलिखित युग्मों पर विचार कीजिए :

1. पॉइज़ोलीभवन

A संस्तर-स्थिति से मृत्तिकाओं, जैव पदार्थ, कैल्सियम,

सोडियम, लोह, और

ऐलुमिनियम का निक्षालन ।

ग्लेभवन

दलदली वातावरण में जैव पदार्थ

का संचित होना ।

उपर्युक्त कथनों में से कौन सा/से युग्म सही सुमेलित है/हैं ?

- (a) केवल 1
- केवल 2 (b)
- 1 और 2 दोनों (c)
- (d) नतो 1 और नही 2

#### चर्नोज़ेम क्या हैं ? 26.

- शीतोष्ण घासस्थल की सिलिका समृद्ध मुदाएँ
- लोह समृद्ध आर्द्र उच्चभूमि वाली मृदाएँ
- अर्ध-शुष्क क्षेत्र में गहरे भूरे रंग वाली ह्यूमस समृद्ध
- उष्णकिटबंधीय घासस्थल की ह्यूमस समृद्ध मृदाएँ

- निम्नलिखित में से किस एक क्षेत्र में प्रभंजन स्पष्टतया अविद्यमान रहते हैं ?
  - टैक्सास का तट (a)
  - मैक्सिको की खाडी (b)
  - यू.एस.ए. का दक्षिण-पूर्वी तट (c)
  - दक्षिण-पूर्वी प्रशांत तट (d)
- ब्राज़ील में स्थानांतरी जुताई को, जो मृदा अपरदन का कारण 28. है, क्या कहते हैं ?
  - मिल्पा (a)
  - कोनूको (b)
  - टैवि (c)
  - रोका (d):
- उत्तरी प्रशान्त महासागर की दो मुख्य शीत धाराएँ किस रूप में 29. जानी जाती हैं ?
  - ओयाशियो और कैलीफोर्निया धाराएँ (a)
  - अलास्का और कुरोशियो धाराएँ (b)
  - उत्तरी विषुवतीय और प्रति-विषुवतीय धाराएँ (c)
  - उत्तरी प्रशान्त और कुरोशियो धाराएँ (d)
- 30. सूची I को सूची II से सुमेलित कीजिए और सूचियों के नीचे दिए गए कूट का प्रयोग कर सही उत्तर चुनिए :

	सूचा 1		सूचा 11
	(लेखक)		सूचा II (संकल्पना)
A.	डेविस	1.	 पदस्थलीभवन
В.	हैक	2.	समप्राय भूनिर्माण
C.	हटन	3.	गतिक संतुलन
D.	क़िंग एल.सी.	4.	एकरूपतावाद

#### कूटः

	A	В	C	D
(a)	1	4	3	2
(b)	1	3	4	2
(c)	2	4	3	1
(d)	2	3	4	1

- 31. With reference to migration, who of the following formulated the 'Gravity Model' which demonstrates the relationship between population size, distance and migration?
  - (a) Zipf
  - (b) Miller
  - (c) Malthus
  - (d) Zelinsky
- 32. Consider the following statements:
  - The location of objects in geographic space and the associated attributes are handled by GIS.
  - 2. Spatial objects are represented by graphical elements of points, lines and polygons.

Which of the statements given above is/are correct?

- (a) 1 only
- (b) 2 only
- (c) Both 1 and 2
- (d) Neither 1 nor 2
- 33. Match List I with List II and select the correct answer using the code given below the lists:

	<u>(</u>	List I Count			List II (Feature)
	A. Thailand			1.	.Entrepot
	B. Singapore			2.	Mekong delta
	C. Indonesia			3.	Pattaya beach
•	D. Vietnam			4.	Banda Aceh
	Co	de :			
		A	. <b>B</b>	$\mathbf{C}$	D
	(a)	2	4	1	3
	(b)	2	1	4	3
	(c)	3	4	1	2
	(4)	9	1	4	0

- 34. For obtaining greater accuracy in the fraction of a division in both linear and angular measurements, which scale is used?
  - (a) Linear Scale
  - (b) Vernier Scale
  - (c) Plane Scale
  - (d) Graphic Scale
- 35. Which one of the following RF represents the 1 cm map distance to 5 km of ground distance?
  - (a) 1:500
  - (b) 1:5000
  - (c) 1:50000
  - (d) 1:500000
- 36. A form of diagram in which values are plotted as radii from a point of origin, is known as
  - (a) Star diagram
  - (b) Columnar diagram
  - (c) Block pile diagram
  - (d) Dispersion diagram
- 37. With reference to Dot method, consider the following statements:
  - 1. Dot method is the most convenient method for illustrating the distribution of absolute figures.
  - 2. The size of the dots depends upon the frequency of the element to be represented.
  - 3. In it each dot has an identical value.
  - 4. It is used very effectively when plotting values in detail on a large scale.

Which of the statements given above are correct?

- (a) 1, 3 and 4
- (b) 2, 3 and 4
- (c) 1 and 2 only
- (d) 1, 2 and 3

- प्रवसन के संदर्भ में, निम्नलिखित में से किसने 'गुरुत्व मॉडल' 34. 31. का संरूपण किया, जो जनसंख्या आकार, दूरी और प्रवसन के बीच सम्बन्ध का निदर्शन करता है ?
  - ज़िफ (a)
  - मिलर (b)
  - माल्थस (c)
  - जेलिस्की (d)
- निम्नलिखित कथनों पर विचार कीजिए : 32.
  - भौगोलिक दिक्स्थान में पिंडों का स्थान-निर्धारण और संबद्ध गुणों का संचालन GIS के द्वारा होता है।
  - स्थानिक पिण्ड बिन्दुओं, रेखाओं और बहुभुज़ों के आलेखी अवयवों द्वारा निरूपित होते हैं ।

उपर्युक्त कथनों में से कौन सा/से सही है/हैं ?

- केवल 1
- (b) केवल 2
- 1 और 2 दोनों (c)
- न तो 1 और न ही 2 (d)
- सूची I को सूची II से सुमेलित कीजिए और सूचियों के नीचे 33. दिए गए कूट का प्रयोग कर सही उत्तर चुनिए :

क्रनी गा

		~	^	-	
कूट :					
D.	वियतनाम			4.	बाँदा अचेह
C.	इंडोनेशिय	Γ		3.	पटाया पुलिन
B.	सिंगापुर			2.	मीकॉन्ग डेल्टा
A.	थाइलैंड			1.	आन्त्रपो
	सूचा 1 (देश)				(लक्षण)
	TO I				त्रुया 11

<u>x</u> -	-			
	A	В	$\mathbf{C}$	D
(a)	2	. 4	1	3
(b)	2	1	4	3
(c)	3	4	1	2
(d)	3	1	4	2

- रेखीय और कोणीय दोनों मापनों में भाग के प्रभाज में अपेक्षाकृत अधिक परिशुद्धता पाने के लिए कौनसी मापनी इस्तेमाल में लाई जाती है ?
  - रेखीय मापनी (a)
  - वर्नियर मापनी (b)
  - समतल मापनी (c)
  - आलेखी मापनी (d)
- निम्नलिखित में से कौनसा एक RF, 1 सेमी की मानचित्र दूरी, 5 किमी भू-दूरी के बराबर निरूपित करता है ?
  - 1:500
  - (b) 1:5000
  - 1:50000(c)
  - 1:500000 (d)
- एक प्रकार का आरेख, जिसमें मानों को मूलबिन्दु से त्रिज्याओं के रूप में चित्रित किया जाता है, क्या कहलाता है ?
  - तारकं रेखाचित्र (a)
  - स्तम्भी आरेख (b)
  - इष्टिका पुंज आरेख
  - (d) ' परिक्षेपण आरेख
- बिन्द् विधि के संदर्भ में, निम्नलिखित कथनों पर विचार 37. कीजिए :
  - बिन्दु विधि, निरपेक्ष आकृतियों के वितरण को चित्रित 1. करने के लिए सर्वाधिक सुविधाजनक विधि है।
  - बिन्दु का आकार उस अवयव की आवृत्ति पर निर्भर करता है जिसे निरूपित किया जाना है।
  - इसके अन्दर प्रत्येक बिन्दु का एक समरूप मान होता 3.
  - इसका उपयोग बड़े प्रभावकारी तरीके से होता है जब मानों का आलेखनं बड़े मापदण्ड पर विस्तार से करना होता है।

उपर्युक्त कथनों में से कौनसे सही हैं ?

- 1, 3 और 4
- 2. 3 और **4** (b)
- केवल 1 और 2
- 1, 2 और 3 (d)

38. Match List I with List II and select the 39. correct answer using the code given below the lists:

List I (Map type) List II (Information Content)

- A. Choropleth
- 1. Quantitative map showing imaginary lines joining places of equal value for any distribution
- B. Isopleth
- 2. Qualitative map showing areal distribution by symbols, index letters etc.
- C. Chorochromatic
- 3. Qualitative map showing areal distribution by shades and tints
- D. Choroschematic
- Quantitative map showing regional variation of distribution using shades

#### Code:

	A	В	C	ď
(a)	2	1	3	4
(b)	2	3	1	4
(c)	4	3	1	2
(d)	4	1	3	2

- 39. A graph showing wavelength and reflectance amount is known as
  - (a) Spectral Reflectance Curve
  - (b) Spectral Signature
  - (c) Spectral Band
  - (d) Spectral Regions
- 40. For representing the data relating to cost control, quality control and assessment of progress, which of the following is/are the correct use of the diagram?
  - (a) Cycle diagram
  - (b) Chorochromatic maps
  - (c) Chorographic compass maps
  - (d) Both chorochromatic and chorographic compass maps
- 41. A vector-based data structure is made for storing terrain information in digital terrain modelling in which each sample point has an x, y co-ordinate and a height, or z value. All the points are connected by edges to form a network of non-overlapping triangles that collectively represent the terrain surface. This network is known as
  - (a) TIN
  - (b) DTM
  - (c) TQM ·
  - (d) TIGER
- **42.** In the Government of India, under which Ministry is the National River Conservation Directorate?
  - (a) Ministry of Agriculture
  - (b) Ministry of Earth Sciences
  - (c) Ministry of Environment and Forests
  - (d) Ministry of Water Resources

38. सूची I को सूची II से सुमेलित कीजिए और सूचियों के 39. नीचे दिए गए कूट का प्रयोग कर सही उत्तर चुनिए :

सूची I	
(मानचित्र प्र	कार)

#### सूची II (सूचना अंतर्वस्तु)

- A. वर्णमात्री
- 1. मात्रात्मक मानचित्र जो किसी वितरण के लिए बराबर मान के स्थानों को जोड़ने वाली अधिकल्पित रेखाओं को दिखाता है
- B. सममान रेखा
- गुणात्मक मानचित्र जो क्षेत्रीय वितरण को प्रतीकों, सूचक अक्षरों आदि से दिखाता है
- C. कोरोक्रोमैटिक
- गुणात्मक मानचित्र जो क्षेत्रीय वितरण को छायाओं और आभाओं से विखाता है
- D. वर्णप्रतीकी
- मात्रात्मक मानचित्र जो वितरण की प्रादेशिक विभिन्नता को छायाओं से दिखाता है

#### कूट :

	A	В	C	D
(a)	2	1	3	4
(b)	2	. 3	1	4
(c)	4	3	1	2
(d)	4	1	3	2

- जो लेखाचित्र तरंगदैर्घ्य और परावर्तकता के परिमाण को दर्शाता है, उसे क्या कहते हैं ?
  - (a) स्पेक्ट्रमी परावर्तिता वक्र
  - (b) स्पेक्ट्रमी चिह्नक
  - (c) स्पेक्ट्रमी बैन्ड
  - (d) स्पेक्ट्रमी प्रदेश
- लागत नियन्त्रण, गुणता नियन्त्रण और विकास के मूल्यांकन के आंकड़ों को निरूपित करने के लिए निम्नलिखित में से कौनसे आरेख/आरेखों का उपयोग सही है ?
  - (a) . चक्र आरेख
  - (b) कोरोक्रोमैटिक मानचित्र
  - (c) कोरोग्राफिक कुतुबनुमा मानचित्र
  - (d) कोरोक्रोमैटिक और कोरोग्राफिक कुतुबनुमा मानचित्र, दोनों
- 41. अंकीय भूभाग प्रतिरूपण में भूभाग सूचना के संग्रह के लिए एक सदिश-आधारी आंकड़ा संरचना बनाई गई है, जिसमें प्रत्येक प्रतिदर्श बिन्दु के x, y निर्देशांक और ऊँचाई का z मान है। सभी बिन्दु अपने कोरों से जुड़कर अ-अतिव्यापी त्रिभुजों का जाल बनाते हैं जो सामूहिक रूप से भूभाग पृष्ठ को निरूपित करते हैं। इस जाल को क्या कहते हैं?
  - (a) TIN
  - (b) DTM
  - (c) TQM
  - (d) TIGER
- 42. राष्ट्रीय नदी संरक्षण निदेशालय भारत सरकार में किस मंत्रालय के अंतर्गत है ?
  - (a) कृषि मंत्रालय
  - (b) पृथ्वी विज्ञान मंत्रालय
  - (c) पर्यावरण एवं वन मंत्रालय
  - (d) जल संसाधन मंत्रालय

- 43. Consider the following statements:
  - 1. The Rhine rift valley stretches for more than 800 km.
  - 2. The floor of Dead Sea is more than 1100 m below sea level.

Which of the statements given above is/are correct?

- (a) 1 only
- (b) 2 only
- (c) Both 1 and 2
- (d) Neither 1 nor 2
- 44. Consider the following statements:
  - 1. Mistral is a cold wind blowing in North America.
  - 2. Sirocco is a hot dry wind blowing across the North African coast.

Which of the statements given above is/are correct?

- (a) 1 only
- (b) 2 only
- (c) Both 1 and 2
- (d) Neither 1 nor 2
- 45. In the context of the inflow of South Westerly monsoon into India, consider the following statements:
  - 1. The Arabian Sea current merges with the Bay of Bengal current over the Punjab and adjoining Himalayas.
  - 2. "Breaks" or spells of dry weather are not the characteristic features of south-west monsoon.

Which of the statements given above is/are correct?

- (a) 1 only
- (b) 2 only
- (c) Both 1 and 2
- (d) Neither 1 nor 2

- 46. The plain formed due to coalescence of series of alluvial fans in the piedmont zone is known as
  - (a) Pediment
  - (b) Bajada
  - (c) Pediplain
  - (d) Hamada
- **47.** Aretes are sharp ridges which develop between the adjacent
  - (a) Cirques
  - (b) Roche moutonnée
  - (c) Medial moraines
  - (d) Ü-shaped valleys
- 48. Calcium carbonate deposited by precipitation from carbonate-saturated waters around a hot spring is called
  - (a) Stalactite
  - (b) Stalagmite
  - (c) Travertine
  - (d) Lapies
- **49.** When a descending air contracts and its volume decreases, what happens to its temperature?
  - (a) Its temperature decreases
  - (b) Its temperature increases
  - (c) Its temperature remains constant
  - (d) Its temperature first increases, then decreases

- 43. निम्नलिखित कथनों पर विचार कीजिए :
  - 1. राइन रिफ्ट घाटी 800 किमी से अधिक फैली है।
  - 2. मृत सागर का तल समुद्र सतह से 1100 मी से अधिक नीचे हैं।

उपर्युक्त कथनों में से कौन सा/से सही है/हैं ?

- (a) केवल 1
- (b) केवल 2
- (c) 1 और 2 दोनों
- (d) नतो 1 और नही 2
- 44. निम्नलिखित कथनों पर विचार कीजिए :
  - मिस्ट्रल, उत्तरी अमेरिका में बहने वाला एक शीत पवन है ।
  - 2. सिरोको, उत्तरी अफ्रीका के तट पर बहने वाला एक उष्ण शुष्क पवन है ।

उपर्युक्त कथनों में से कौन सा/से सही है/हैं ?

- (a) केवल 1
- (b) केवल 2
- (c) 1 और 2 दोनों
- (d) न तो 1 और न ही 2
- 45. भारत में दक्षिण-पश्चिमी मानसून के अन्तर्वाह के संदर्भ में, निम्नलिखित कथनों पर विचार कीजिए :
  - पंजाब एवं निकटवर्ती हिमालय के क्षेत्रों में अरब सागर की धारा बंगाल की खाड़ी की धारा में मिल जाती है।
  - 2. "विराम" अथवा शुष्क मौसम की अवधियाँ दक्षिण-पश्चिम मानसून की विशेषताएँ नहीं हैं ।

उपर्युक्त कथनों में से कौन सा/से सही है/हैं ?

- (a) केवल 1
- (b) केवल 2
- (c) 1 और 2 दोनों
- (d) नतो 1 और नही 2

- 46. गिरिपद क्षेत्र में जलोढ-पंखों की श्रेणियों के सम्मिलन से निर्मित मैदान क्या कहलाता है ?
  - (a) पेडिमेंट
  - (b) बाहादा
  - (c) पदस्थली
  - (d) हमादा
- 47. अरेत वे तीक्ष्ण कटक हैं, जो
  - (a) निकटवर्ती सर्कों के बीच विकसित होते हैं
  - (b) निकटवर्ती भेड़ पीठ शैलों के बीच विकसित होते हैं
  - (c) निकटवर्ती मध्य हिमोढों के बीच विकसित होते हैं
  - (d) निकटवर्ती यू-आकृतिक घाटियों के बीच विकसित होते हैं
- 48. उष्ण स्रोत के चारों ओर कार्बोनेट-संतृप्त जल से अवक्षेपण के द्वारा निक्षिप्त कैल्सियम कार्बोनेट क्या कहलाता है ?
  - (a) स्टैलैक्टाइट
  - (b) स्टैलैंग्माइट
  - (c) ट्रैवर्टाइन
  - (d) तैपीज़
- 49. जब अवरोही वायु सिकुइती है एवं उसका आयतन घटता है, तब इसका ताप
  - . (a) <sup>'</sup>घटता है
  - (b) ंबढ़ता है
  - (c) स्थिर बना रहता है
  - (d) पहले बढ़ता है तब घटता है

- 50. What are Chinooks?
  - (a) Cold local winds which blow from north-west to south-east direction in Spain
  - (b) Extremely dry winds blowing from north-east and east to west in eastern parts of Sahara descrt
  - (c) Warm and dry winds which blow down the eastern slopes of Rocky Mountains of North America
  - (d) Warm and dry winds along the northern slopes of Alps Mountains
- 51. Condensation is a process which occurs when
  - (a) Temperature falls below 0° C
  - (b) Absolute humidity becomes equal to relative humidity
  - (c) Temperature in the air parcel remains static
  - (d) Relative humidity becomes 100% and more
- 52. Which of the following sequences of clouds in ascending order would one meet 500 metres and above the mean sea level?
  - (a) Stratus, Nimbus, Cirrostratus, Cirrus
  - (b) Nimbus, Cirrostratus, Cirrocumulus, Stratus
  - (c) Cirrostratus, Stratus, Nimbus, Cumulo-nimbus
  - (d) Stratus, Cirrostratus, Cumulo-nimbus, Cirrocumulus
- 53. A ridge, 64,000 km long and 1000 to 4000 km wide, runs down the middle of the North and the South Atlantic Ocean basins, into the Indian Ocean basins, then passes between Australia and Antarctica to enter the South Pacific basin. What is this ridge?
  - (a) Socotra-Lakshadweep-Chagos ridge
  - (b) Pacific-Antarctic ridge
  - (c) Dolphin-Challenger ridge
  - (d) Mid-oceanic ridge

54. Match List I with List II and select the correct answer using the code given below the lists:

	<u>(S</u>	List Sediment				List II (Examples)
•	А. Т	errigen	ous		1.	Calcareous oozes
	B. Biogenous				2.	Quartz and clay
	C. H	lydrogei	nous		3.	Tektite spheres
	D. Comogenous				<b>4</b> .	Manganese nodules
	Cod	e :				•
		Α	В	$\mathbf{c}$	D	
	(a)	2	4	1	3	·
	(b)	2	1	4	3	
. •	(c)	3	1	4	2	

- 55. Hard pan and clay pan in soil are found in
  - (a) A-horizon

(d) 3

- (b) B-horizon
- (c) C-horizon
- (d) A-C horizon
- 56. Very thick A-horizon is often found in
  - (a) Chernozem soil
  - (b) Chestnut soil
  - (c) Brown forest soil
  - (d) Podzolic soil

- 50. चिनूक क्या हैं ?
  - (a) स्थानिक शीत पवन, जो स्पेन में उत्तर-पिश्चम से दक्षिण-पूर्व दिशा में बहते हैं
  - (b) अत्यन्त शुष्क पवन, जो सहारा मरुभूमि के पूर्वी भागों में उत्तर-पूर्व एवं पूर्व से पश्चिम को बहते हैं
  - (c) उष्ण एवं शुष्क पवन, जो उत्तरी अमेरिका में रॉकी पर्वतों के पूर्वी ढालों पर नीचे की ओर बहते हैं
  - (d) उष्ण एवं शुष्क पवन जो आल्प्स पर्वतों के उत्तरी ढालों पर हैं
- 51. संघनन प्रक्रिया घटित होती है, जब
  - (a) ताप 0° C से नीचे गिरता है
  - (b) निरपेक्ष आर्द्रता सापेक्ष आर्द्रता के बराबर हो जाती है
  - (c) ताप वायु खंड में स्थिर बना रहता है
  - (d) सापेक्ष आर्द्रता 100 प्रतिशत एवं अधिक हो जाती है
- 52. निम्निलिखत में से कौनसा मेघों का अनुक्रम, आरोही क्रम में, 500 मीटर और अधिक औसत समुद्र तल में पाया जाएगा ?
  - (a) स्तरी, वर्षामेघ, पक्षाभ स्तरी, पक्षाभ
  - (b) वर्षामेघ, पक्षाभ स्तरी, पक्षाभ कपासी, स्तरी
  - (c) पक्षाभ स्तरी, स्तरी, वर्षामेघ, कपासी वर्षी
  - (d) स्तरी, पक्षाभ स्तरी, कपासी वर्षी, पक्षाभ कंपासी
- 53. एक 64,000 किमी लम्बा एवं 1000 से 4000 किमी चौड़ा कटक उत्तर एवं दक्षिण अटलांटिक महासागर बेसिनों के बीच से होते हुए हिन्द महासागर बेसिनों में, और तब आस्ट्रेलिया एवं एन्टार्कटिका के मध्य गुजरते हुए दक्षिण प्रशान्त महासागर बेसिन में प्रवेश करता है। यह कटक क्या है?
  - (a) सोकोट्रा-लक्षद्वीप-चैगोस कटक
  - (b) प्रशान्त-एन्टार्कटिक कटक
  - (c) डॉलफ़िन-चैलेंजर कटक
  - (d) मध्य-महासागरीय कटक

54. सूची I को सूची II से सुमेलित कीजिए और सूचियों के नीचे दिए गए कूट का प्रयोग कर सही उत्तर चुनिए :

<u>(3</u>	सूची I ावसाद के प्रकार)		सूची 11 (उदाहरण)
A.	स्थलजात	1.	कैल्सियमी सिंधुपंक
B.	जीव-जीवी	2.	स्फटिक एवं मृत्तिका
C.	जलजनित	3.	टेक्टाइट गोलीय
D.	कोमोजेनस	4.	मैंगनीज ग्रंथिका

#### कूट :

	A	В	$\mathbf{C}$	D
(a)	2	4	1	3
(b)	2	1	4	3
(c)	3	1	4	2
(d)	3	4	1	2

- 55. मिट्टी में हार्ड पैन एवं मृत्तिका पैन कहाँ पाए जाते हैं ?
  - (a) ए-क्षितिज
  - (b) बी-क्षितिज
  - (c) सी-क्षितिज
  - (d) ए-सी क्षितिज
- 56. बहुत गहरा ए-क्षितिज प्रायः किस मृदा में पाया जाता है ?
  - (a) चर्नीजेम मृदा
  - (b) चेस्टनट मृदा
  - (c) भूरा जंगल मृदा
  - (d) पॉडज़ोली मृदा

57. Match List I with List II and select the correct | 59. 'answer using the code given below the lists.

and the same Breeze Below the lights :			
List I (Soil group)		List II (Climatic Regimes)	
A. Chernozem	1.	Temperate grasslands	
B. Terra Rossa	2.	Mediterranean	
C. Podsol	3.	Cool temperate	

- D. Sierozem
- Cool temperate
- - Hot deserts

#### Code:

	-				
•	A	В	$\mathbf{C}$	D	
(a)	4	. 3	2	1	
(p)	1	2	3	4	
(c)	4	2	3	1	
(d)	1	3	2	4	

Match List I with List II and select the correct 58. answer using the code given below the lists:

	List I (Highest Peak)		List II (Country)
A.	Mount Logan	1.	Australia
В.	Mount McKinley	2.	U.S.A.
C.	Mount Kosciusko	3.	Canada

#### Code:

	A	В	$\mathbf{C}$	
(a)	1	3	2	<u>,</u> •
(b)	1	2	3	
(c)	3	,2	1	
(d)	2	3	1	•

- In U.S.A. which one of the following regions receives heavy rainfall throughout the year under the influence of Westerlies?
  - North Western
  - North Eastern
  - South Western
  - South Eastern
- Among the following, the narrowest portion of English Channel lies between
  - Dover and Calais
  - (b) Portsmouth and Le Havre
  - (c) Hull and Rotterdam
  - (d) Plymouth and Brest
- 61. Alps Mountains are spread over
  - France, Switzerland, Italy, Romania
  - (b) France, Switzerland, Italy, Austria
  - (c) France, Switzerland, Italy, Spain
  - France, Switzerland, Italy, Belgium
- 62. The high altitude tropical forest which has dwarfed trees is known as
  - Alpine forest
  - (b) Elfin forest
  - Montane forest
  - (d) Sclerophyll forest

57. सूची I को सूची II से सुमेलित कीजिए और सूचियों के नीचे | 59. विए गए कुट का प्रयोग कर सही उत्तर चूनिए

140	ic go	121 21 -11 1	4. ( ()()	5t 3e
	सूची (मृदा व	† <u>1</u> तर्ग)		सूची II (जलवायवी प्रवृत्ति)
Á.	चर्नोज़े	<del>1</del>	1.	शीतोष्ण घासस्थल
В.	टेरा रो	सा	2.	भूमध्यसागरीय
C.	पोडसो	ਜ	3.	शीतल शीतोष्ण
D.	सिरोज़े	म	4.	उष्ण मरुस्थल
कूट	<u>:</u>	•		
	<b>'A</b>	В	C	D

- A B C D

  (a) 4 3 2 1

  (b) 1 2 3 4

  (c) 4 2 3 1

  (d) 1 3 2 4
- 58. सूची I को सूची II से सुमेलित कीजिए और सूचियों के 61. नीचे दिए गृए कूट का प्रयोग कर सही उत्तर चुनिए :

नीचे	दिए ग्र	र कूट का प्रय	ोग कर	सही उत्तर चुनिए:
	. ₹	्ची I		सूची II (देश)
	(उच्चत	म शिखर)		(481)
A.	माउन्ट	लोगन		1. आस्ट्रेलिया
B.	माउन्ट	मैक्किनले		2. संयुक्त राज्य अमेरिका
C.	माउन्ट	कॉस्सिउसको	:	3. कनाडा
ठुट	<u>:</u>	<b>\</b>		
	A	В	C	
(a)	1	3	2	

(a)	1	3	2
(b)	1	2	3
(c)	3	2	1
(d)	2	3	1

- 9. संयुक्त राज्य अमेरिका के निम्नलिखित क्षेत्रों में से कौन एक, पछुवा हवाओं के प्रभाव से साल भर भारी वर्षा प्राप्त करता है ?
  - (a) उत्तर पश्चिमी
  - (b) उत्तर पूर्वी
  - (c) दक्षिण पश्चिमी
  - (d) दक्षिण पूर्वी
- 60. निम्नलिखित में से इंग्लिश चैनल का संकीर्णतम हिस्सा किसके बीच स्थित है ?
  - (a) डोवर एवं कैले
  - (b) पोर्ट्समाउथ एवं ले हाव
  - (c) हल एवं रॉटरडम
  - (d) प्लाइमाउथ एवं ब्रेस्ट
- 61. आल्प्स पर्वत किन देशों में फैले हुए हैं ?
  - (a) फ्रांस, स्विट्ज़रलैंड, इटली, रोमानिया
  - (b) फ्रांस, स्विट्जरलैंड, इटली, ऑस्ट्रिया
  - (c) फ्रांस, स्विट्ज़रलैंड, इटली, स्पेन
  - (d) फ्रांस, स्विट्जरलैंड, इटली, बेल्जियम
- **62.** वामन वृक्षों वाला उच्च तुंगता उष्णकटिबंधीय वन क्या कहलाता है ?
  - (a) अल्पाइन वन
  - (b) एल्फिन वन
  - (c) मौन्टेन वन
  - (d) स्क्लेरोफिल वन

		_				
<b>63.</b> C	onsider	the	follo	wina	naire	٠

1. Coal

Donbas

2. Iron ore

Magnitogorsk

3. Mica

Mama

Which of the pairs given above is/are correctly matched?

- (a) 1 only
- (b) 1 and 2 only
- (c) 2 and 3 only
- (d) 1, 2 and 3
- 64. Match List I with List II and select the correct answer using the code given below the lists:

List I (Island)

List II (City)

- A. Hokkaido
- 1. Takamatsu
- B. Honshu
- 2. Nagasaki
- C. Shikoku
- 3. Yokohama
- D. Kyushu
- 4. Hakodate

#### Code:

	A	В	$\mathbf{C}$	D
(a)	2	1	3	4
(b)	2	3	1	4
(c)	4	1	3	2

65. Consider the following pairs:

1. Kumamoto

Ship-building

2. Fukuoka

Chemicals

3. Hamamatsu

Musical instruments

Which of the pairs given above is/are correctly matched?

- (a) 1 only
- (b) 1 and 2 only
- (c) 2 and 3 only
- (d) 1, 2 and 3
- 66. The Hanshin region of Japan is an industrial conurbation formed by which one of the following groups of three cities?
  - (a) Tokyo, Kawasaki, Yokohama
  - (b) Yawata, Kokura, Mauji
  - (c) Osaka, Kobe, Kyoto
  - (d) Osaka, Tokyo, Kyoto
- 67. Summer rains in Australia broadly decrease from
  - (a) East to west
  - (b) West to east
  - (c) North to south
  - (d) South to north

(d)

63. ं निम्नलिखित युग्मों पर विचार कीजिए	63.	नि	म्नलिखित	यग्मों ।	पर वि	चार की	जेए	
---	-----	----	----------	----------	-------	--------	-----	--

- 1. कोयला
- डॉनबास
- 2. लोह अयस्क
- मैग्नीटोगर्स्क
- 3. 3乳
- मामा

उपर्युक्त युग्मों में से कौन सा/से सही सुमेलित है/हैं ?

- (a) केवल 1
- (b) केवल 1 और 2
- (c) केवल 2 और 3
- (d) 1, 2 और 3
- 64. सूची I को सूची II से सुमेलित कीजिए और सूचियों के नीचे दिए गए कूट का प्रयोग कर सही उत्तर चुनिए

सूची I (द्वीप) सूची II (नगर)

- A. होकैडो
- 1. टाकामाट्सू
- B. हाँशू
- 2. नागासाकी
- C. शिकोकु
- 3. योकोहामा
- D. क्यूशू
- 4. हैकोडेट

#### कूट :

 A
 B
 C
 D

 (a) 2
 1
 3
 4

 (b) 2
 3
 1
 4

 (c) 4
 1
 3
 2

1

(d)

P-DTQ-J-HFH

- 65. निम्नलिखित युग्मों पर विचार कीजिए :
  - कुमामोटो

पोत-निर्माण

2. फुकुओका

रसायन

3. हमामात्सु

वाद्य

उपर्युक्त युग्मों में से कौन सा/से सही सुमेलित है/हैं ?

- (a) केवल 1
- (b) केवल 1 और 2
- (c) केवल 2 और 3
- (d) 1, 2 और 3
- 66. जापान का हान्शिन क्षेत्र तीन नगरों के निम्नलिखित में से किस एक समूह के द्वारा निर्मित औद्योगिक सद्रगर है ?
  - (a) टोक्यो, कावासाकी, योकोहामा
  - (b) यावाटा, कोकुरा, मौजी
  - (c) ओसाका, कोबे, क्योटो
  - (d) ओसाका, टोक्यो, क्योटो
- 67. आस्ट्रेलिया में ग्रीष्म वर्षा मोटे तौर पर घटती जाती है
  - (a) पूरव से पश्चिम
  - (b) पश्चिम से पूरब
  - (c) उत्तर से दक्षिण
  - (d) दक्षिण से उत्तर

- 68. Among the following, which one has the largest number of neighbouring countries sharing the land border?
  - (a) Sudan
  - (b) Brazil
  - (c) China
  - (d) Zaire
- 69. Which one of the following rivers demarcates the partial boundary between South Africa and Botswana?
  - (a) Limpopo
  - (b) Zambezi
  - (c) Cubango
  - (d) Kwando
- 70. Vaal is a major tributary of which one of the following rivers?
  - (a) Limpopo
  - (b) Nile
  - (c) Orange
  - (d) Zambezi
- 71. The large coffee plantation in Brazil is called
  - (a) Estate
  - (b) Farm
  - (c) Fazendas
  - (d) Kolkhozes
- 72. Arakan and Pegu Yomas are located in
  - (a) Myanmar
  - (b) Nepal
  - (c) Bhutan
  - (d) China

- 73. On the banks of which river is the city of Kathmandu located?
  - (a) Arun
  - (b) Saptakosi
  - (c) Bagmati
  - (d) Sunkosi
- 74. Of the following, who enunciated that "all history should be studied geographically and all geography historically"?
  - (a) Herodotus
  - (b) Strabo
  - (c) Hecataeus
  - (d) Posidonius
- 75. Consider the following statements:
  - 1. Ptolemy presumed that the prime meridian passes through Bermuda Island
  - 2. Ptolemy believed that Ceylon marks the southern limit of the world.

Which of the statements given above is/are correct?

- (a) 1 only
- (b) 2 only
- (c) Both 1 and 2
- (d) Neither 1 nor 2
- **76.** Geography was first divided into 'General' and 'Special' by
  - (a) Varenius
  - (b) Kant
  - (c) Humboldt
  - (d) Ritter

			-		-
68.		लेखित में से किस एक देश की भू-सीमा अधिकतम में पड़ोसी देशों की भूसीमाओं से मिलती है ?	73.	किस	
		,		(a)	अर
	(a) (b)	सूडान ब्राज़ील		(p)	सप
	(c)	चीन		(c)	बाः
	(d)	जाइर		(d)	सन
69.		लेखित में से कौनसी एक नदी दक्षिण अफ्रीका और वाना के बीच आंशिक सीमांकन करती है ?	74.	निम्नी इतिह ऐतिह	ास
	(a)	लिम्पोपो		(a)	हेर
	(b)	जाम्बेजी		(b)	₹
	(c)	कुबानाो		(c)	हेद
	(d)	क्वान्डों		(d)	पो
70.	वाल नदी '	निम्नलिखित में से किस एक नदी की प्रमुख सहायक है ?	75.	निम्न	लिंरि
	(a)	लिम्पोपो		1.	़ टो से
	(b)	नील		2.	टो
	(c)	ओरंज			र्स
	(d)	ज्ञाम्बेज़ी	]	उपर्यु	क्त व
71.	ब्राजी	ाल में वृहत् कॉफी रोपण क्या कहलाता है ?		(a)	वेः
	(a)	संपदा (एस्टेट)		(p)	वे
	(b)	फार्म		(c)	1
	(c)	फजेन्डा		(d)	<b>न</b>
	(d)	कॉलखोज		(/	
			76.	. भूगो	
<b>72.</b>	अरा	कान एवं पेगू योमा कहाँ स्थित हैं ?			ाजित ४
	(a)	म्याँमार		(a)	à
	(b)	नेपाल		(b)	ā
	(c)	भूटान		(c)	Ē
	(d)	चीन		7.35	t

- के तट पर काठमांडु नगर स्थित है ?
  - रुण
  - तकोसी
  - गमती
  - नकोसी
- बत में से किसने यह प्रस्तावित किया कि, "सभी का भौगोलिक रूप में और सभी भूगोल का क रूप में अध्ययन किया जाना चाहिए" ?
  - रोडोटस
  - ग्नबो
  - काटियस
  - सीडोनियस
- खत कथनों पर विचार कीजिए **:** 
  - लिमी ने माना कि प्रमुख याम्योत्तर बरमूडा आइलैंड होकर गुज़रती है ।
  - लिमी का विश्वास था कि सीलोन विश्व की दक्षिणी ोमा चिह्नित करता है ।

कथनों में से कौन सा/से सही है/हैं ?

- ज्वल 1
- व्दल 2
- और 2 दोनों
- तो 1 और न ही 2
- को सर्वप्रथम किसने 'सामान्य' और 'विशिष्ट' में त किया ?
  - रिनियस
  - गन्ट
  - स्बोल्ट
  - रिटर (d)

#### 77. Consider the following statements:

- 1. Ritter identified races by skin colour.
- 2. Ritter's concepts regarding the Earth's geographical patterns were teleological.

Which of the statements given above is/are correct?

- (a) 1 only
- (b) 2 only
- (c) Both 1 and 2
- (d) Neither 1 nor 2

#### 78. Ratzel coined the term 'Anthropogeography' which he used for the

- (a) Geography of man in terms of individuals and races
- (b) Geography of man and his works in relation to the Earth's surface
- (c) Organic theory of society and state
- (d) Study of harmonious reciprocal relation of man and nature
- 79. Which one of the following geographers wrote the book Influences of Geographic Environment'?
  - (a) Humboldt
  - (b) Ratzel
  - (c) Rittér
  - (d) Semple
- 80. Diorite is an example of
  - (a) Chemically formed sedimentary rock
  - (b) Extrusive igneous rock
  - (c) Plutonic igneous rock
  - (d) Metamorphic rock

- 81. Among the following regions of India, which one receives comparatively least amount of annual rainfall?
  - (a) An 80 km wide coastal belt from Nellore to Point Calimere
  - (b) The middle and lower Assam valley
  - (c) North-eastern Rajasthan
  - (d) The coastal plains of Gujarat south of Narmada
- 82. As per Koppen's classification of climate, which one of the following is the suitable description for north-east India including north Bengal?
  - (a) Tropical monsoon rainforest (Amw)
  - (b) Sub-tropical monsoon rainforest (Am)
  - (c) Humid sub-tropical with dry winter (Cwg)
  - (d) Tropical wet and dry climate (Monsoon savannah, Aw)
- 83. Consider the following statements:
  - 1. In India, groundnut is principally grown as rain-fed crop.
  - 2. In India, sesamum is grown as kharif crop in northern states but in south it is generally grown during the rabi season.

Which of the statements given above is/are correct?

- (a) 1 only
- (b) 2 only
- (c) Both 1 and 2
- (d) Neither 1 nor 2

P-DTO-J-HFH'

(26 - A)

- 77. निम्नलिखित कथनों पर विचार कीजिए :
  - 1. रिटर ने जातियों को त्वचा के रंगों से पहचाना !
  - रिटर की पृथ्वी के भौगोलिक प्रतिमानों से सम्बन्धित संकल्पनाएँ उद्देश्यवादी थीं ।

उपर्युक्त कथनों में से कौन सा/से सही है/हैं ?

- (a) केवल 1
- (b) केवल 2
- (c) 1 और 2 दोनों
- (d) नतो 1 और नही 2
- 78. रैट्ज़ेल ने 'मानव-भूगोल' शब्द गढ़ा, जिसे उसने किसके लिए प्रयुक्त किया ?
  - (a) व्यक्तियों और प्रजातियों के आधार पर मानव का भूगोल
  - (b) मनुष्य और उसके कार्यों का भू-पृष्ठ के सम्बन्ध में भूगोल
  - (c) समाज और राज्य का जैविक सिद्धान्त
  - (d) मनुष्य एवं प्रकृति के सामंजस्यपूर्ण एवं अन्योन्य सम्बन्ध का अध्ययन
- 79. निम्नलिखित में से किस एक भूगोलवेत्ता ने 'इन्फ्लुएन्सेज़ ऑफ ज्योग्राफिक एनवायरनमेन्ट' किताब लिखी ?
  - (a) हम्बोल्ट
  - (b) रैट्ज़ेल
  - (c) रिटर
  - (d) सेम्पल
- 80. डायोराइट किसका उदाहरण है ?
  - (a) रासायनिकतः निर्मित अवसादी शैल
  - (b) बहिर्वेधी आग्नेय शैल
  - (c) वितलीय आग्नेय शैल
  - (d) कायांतरित शैल

- 81. भारत के निम्नलिखित क्षेत्रों में से किस एक को अपेक्षाकृत न्यूनतम परिमाण में वार्षिक वर्षा प्राप्त होती है ?
  - (a) नेलोर से प्वाइंट कैलिमेर तक 80 किमी चौड़ी तटीय पट्टी
  - (b) मध्य एवं निम्न असम घाटी
  - (c) उत्तर-पूर्वी राजस्थान
  - (d) नर्मदा के दक्षिण में गुजरात के तटीय मैदान
- 82. कोपेन के जलवायु के वर्गीकरण के अनुसार, निम्नितिखत में से कौनसा एक, उत्तर बंगाल समेत उत्तर-पूर्व भारत का उपयुक्त वर्णन है ?
  - (a) उष्णकटिबंधीय मानसून वर्षावन (Amw)
  - (b) उपोष्ण मानंसून वर्षावन (Am)
  - (c) शुष्क शीतकाल युक्त आर्द्र उपोष्ण (Cwg)
  - (d) उष्णकटिबंधीय आर्द्र एवं शुष्क जलवायु (मानसून सवाना, Aw)
- 83. निम्नलिखित कथनों पर विचार कीजिए :
  - भारत में मूंगफली प्रधानतः वर्षा-प्रधान फसल के रूप में उगाई जाती है ।
  - 2. भारत में तिल उत्तरी राज्यों में खरीफ फसल के रूप में उगायी जाती है किन्तु दक्षिण में यह सामान्यतः रबी के मौसम के दौरान उगाई जाती है।

उपर्युक्त कथनों में से कौन सा/से सही है/हैं ?

- (a) केवल **1**
- (b) केवल 2
- (c) 1 और 2 दोनों
- (d) नतो 1 और नही 2

84. Match List I with List II and select the correct answer using the code given below the lists:

List I List II (Major cultivating districts)

- A. Ginger
- 1. Cuddapah and Guntur
- B. Jute
- 2. Idukki and Wayanad
- C. Mustard
- 3. Goalpara and Kamrup
- D. Turmeric
- 4. Bharatpur and Ganganagar

#### Code:

- A В D (a) 1 4 3 2 (b) 2 3 1 (c) 1 3 4 2 (d) 2 3 1
- 85. Consider the following pairs:

Mineral District with large/
significant/commercially
important deposits

- 1. Apatite
- Visakhapatnam
- 2. Chromite
- Cuttack
- 3. Gold
- Nagaur
- 4. Gypsum
- Anantapur

Which of the pairs given above are correctly matched?

- (a) 1 and 2 only
- (b) 1, 2 and 3
- (c) 1, 2 and 4
- (d) 2, 3 and 4

- 86. The Bhakra Nangal Multipurpose Project is a joint venture of
  - (a) Punjab and Haryana only
  - (b) Punjab, Haryana and Rajasthan only
  - (c) Punjab, Haryana, Rajasthan and Himachal Pradesh
  - (d) Punjab and Himachal Pradesh only
- 87. Consider the following statements:
  - 1. Maharashtra has more net irrigated area as compared to Madhya Pradesh.
  - 2. Punjab has more area under canal irrigation as compared to Haryana.

Which of the statements given above is/are correct?

- (a) 1 only
- (b) 2 only
- (c) Both 1 and 2
- (d) Neither 1 nor 2
- 88. Match List I with List II and select the correct answer using the code given below the lists:

ListI	
(Coalfields)	

List II
(Districts)

- A. Makum
- 1. Dibrugarh
- B. Kamptee
- 2. Palamau and Hazaribagh
- C. Karanpura
- 3. Nagpur
- D. Singrauli (Waidhian)
- 4. Sidhi and Sahdol

#### Code:

- A B C D
  (a) 1 2 3 4
  (b) 1 3 2 4
- (c) 4 2
- 3

1

- (d) 4
- Q
- 2

84. सूची I को सूची II से सुमेलित कीजिए और सूचियों के 86. नीचे दिए गए कूट का प्रयोग कर सही उत्तर चुनिए :

•	सूची I (फसल)	÷		सूर्च (प्रमुख (	ो II कृषि जिले)
A.	अदरक		·1.	कडप्पा (	खं गुन्दूर
В.	जूट		2.	इदुक्की	एवं वायानद ्र
C.	सरसों		3.	गोआलप	ाड़ा एवं कामरूप
D.	हल्दी		4.	भरतपुर	एवं गंगानगर
कूट	<u>:</u>				
	A	В	. <b>C</b>	D	-
(a)	1	4	3	2	
(b)	2	3	4	1	
(c)	1	3	4	2	1
(d)	2	4	3	1	4.7

85. निम्नलिखित युग्मों पर विचार कीजिए :

निम्न	लेखित युग्मो पर विचा	र कीजिए :
	<u>खनिज</u>	वृहत्/महत्त्वपूर्ण/वाणिज्यिक रूप से महत्त्वपूर्ण निक्षेपों वाला जिला
1.	एपाटाइट :	. विशाखापटनम
2.	क्रोमाइट ः	कठक
· 3.	स्वर्ण :	नांगौर
4.	जिप्सम ः	अनन्तपुर
उपर्युत्त	क युग्मों में से कौनसें	सही सुमेलित हैं ?
(a)	केवल 1 और 2	
(b)	1, 2 और 3	
(c)	1, 2 और 4	·
(d)	2, 3 और 4	

भाखड़ा नागल बहु-उद्देशीय परियोजना निम्नलिखित में से किन राज्यों का संयुक्त उद्यम है ?

- (a) केवल पंजाब एवं हरियाणा<sup>ं</sup>
- (b) केव्रल पंजाब, हरियाणा' एवं राजस्थान
- (c) पंजाब, हरियाणा, राजस्थान एवं हिमाचल प्रदेश
- (d) केवल पंजाब एवं हिमाचल प्रदेश
- निम्नलिखित कथनों पर विचार कीजिए :
  - मध्य प्रदेश की तुलना में महाराष्ट्र में अधिक नेट सिंचित क्षेत्र है ।
  - 2. हरियाणा की तुलना में पंजाब में नहर सिंचाई के अन्दर अधिक क्षेत्र है !

उपर्युक्त कथनों में से कौन सा/से सही है/हैं ?

- (a) केवल 1
- (b) केवल 2
- (c) 1 और 2 दोनों
- (d) नतो 1 और नही 2
- 88. सूची I को सूची II से सुमेलित कीजिए और सूचियों के नीचे दिए गए कूट का प्रयोग कर सही उत्तर चुनिए :

सूची I (कोयला क्षेत्र)	सूची II (जिला)
A. मकुम	1. डिब्रूगढ़
B. काम्पटी	2, पलामू एवं हज़ारीबाग
C. करनपुरा	3. नागपुर
D. सिंगरौली (वैधियान)	4. सिधी एवं सहदौल

#### कूट :

	A	В	C	ע
(a)	1	2	3	4
(b)	1	3	. 2	4
(c)	4	2	3	1
(d)	4	3	2	1

- 89. With reference to the availability of minerals in India, consider the following statements:
  - 1. The highest concentration of manganese is found in the Dharwar system of rocks.
  - The chromite mainly occurs in ultra-basic igneous rocks.

Which of the statements given above is/are correct?

- (a) 1 only
- (b) 2 only
- (c) Both 1 and 2
- (d) Neither 1 nor 2
- 90. With reference to the occurrence of minerals in India, consider the following statements:
  - 1. Silver is a mineral of primary origin occurring in acid igneous rocks.
  - 2. Bauxite is a secondary mineral mainly associated with lateritic rocks formed during tertiary period.

Which of the statements given above is/are correct?

- (a) 1 only
- (b) 2 only
- (c) Both 1 and 2
- (d) Neither 1 nor 2
- 91. Among the following states, in which one is the percentage of forest area to total geographical area the highest?
  - (a) Arunachal Pradesh
  - (b) Himachal Pradesh
  - (c) Sikkim
  - (d) Uttarakhand

92. Consider the following pairs:

ree .

Location of its natural habitat

1. Rosewood

Slopes of Western Ghats of Karnataka

and Kerala

2. Spruce

Western Himalayas at elevations from

2100 m to 3600 m

3. Walnut

Lower elevations of Eastern Himalayas

Which of the pairs given above is/are correctly matched?

- (a) 1 only
- (b) 1 and 2 only
- (c) 2 and 3 only
- (d) 1, 2 and 3
- 93. Consider the following statements:
  - The Buckingham Canal runs through the coast from Guntur district to South Arcot district.
  - 2. For Indira Gandhi Canal, additional waters of Beas and Yamuna are diverted and the canal terminates in Barmer district.

Which of the statements given above is/are correct?

- (a) 1 only
- (b) 2 only
- (c) Both 1 and 2
- (d) Neither 1 nor 2

P-DTO-J-HFH

(30 - A)

- 89. भारत में खनिजों की उपलब्धता के संदर्भ में, निम्नलिखित **92.** कथनों पर विचार कीजिए :
  - मैंगनीज़ का सबसे अधिक संकेंद्रण धारवाइ शैल निकाय में पाया जाता है ।
  - 2. क्रोमाइट मुख्यतः अत्यल्पसिलिक आग्नेय शैलों में पाया जाता है ।

उपर्युक्त कथनों में से कौन सा/से सही है/हैं ?.

- (a) केवल 1
- (b) केवल 2
- (c) 1 और 2 दोनों
- (d) नतो 1 और नही 2
- 90. भारत में खनिज प्राप्ति के संदर्भ में, निम्नलिखित कथनों पर विचार कीजिए:
  - अधिसितिक आग्नेय शैलों में चांदी एक मूल उत्पत्ति का खनिज है ।
  - बॉक्साइट तृतीयक काल में निर्मित लैटेराइट शैल से प्रमुखतः सम्बन्धित द्वितीयक खनिज है ।

उपर्युक्त कथनों में से कौन सा/से सही है/हैं ?

- (a) केवल 1
- (b) केवल 2
- (c) 1 और 2 दोनों
- (d) न तो 1 और न ही 2
- 91. निम्नितिखत राज्यों में से किस एक में, 'कुल भौगोलिक क्षेत्र में वन क्षेत्र की प्रतिशतता उच्चतम है ?
  - (a) अरुणाचल प्रदेश
  - (b) हिमाचल प्रदेश
  - (c) सिविकम
  - (d) उत्तराखंड

निम्नलिखित युग्मों पर विचार कीजिए :

पेड़ प्राकृतिक आवास की स्थिति

1. रोजवुड : कर्नाटक एवं केरल के पश्चिमी घाटों

के ढाल

2. स्प्रूस् : पश्चिमी हिमालय में 2100 मी से

3600 मी तक की ऊँचाई

3. अखरोट : पूर्वी हिमालय की निम्न ऊँचाइयाँ

उपर्युक्त युग्मों में से कौन सा/से सही सुमेलित है/हैं ?

- (a) केवल 1
- (b) केवल 1 और 2
- (c) केवल 2 और 3
- (d) 1, 2 और 3
- 93. निम्नलिखित कथनों पर विचार कीजिए :
  - बिकंघम नहर गुन्दूर जिले से दक्षिण आरकॉट जिले तक तट से होकर गुजरती है।
  - इंदिरा गांधी नहर के लिए, ब्यास और यमुना का अतिरिक्त जल अपवर्तित किया जाता है और नहर बाइमेर जिले में समाप्त हो जाती है।

उपर्युक्त कथनों में से कौन सा/से सही है/हैं ?

- (a) केवल 1
- (b) केवल 2
- (c) 1 और 2 दोनों
- (d) नतो 1 और नही 2

- 94. Consider the following statements:
  - 1. The genre de vie of Vidal de la Blache refers to the inherited traits that members of a human group learn, what we may call culture.
  - 2. The genre de vie is a basic factor in determining which are the various possibilities offered by nature a particular human group will select.

Which of the statements given above is/are correct?

- (a) 1 only
- (b) 2 only
- (c) Both 1 and 2
- (d) Neither 1 nor 2
- 95. Consider the following statements:
  - 1. The Kangra Valley is a strike valley extending from the foot of the Dhaula Dhar Range to the South of the Beas River.
  - 2. The Kulu Valley is a transverse valley in the upper course of Ravi.

Which of the statements given above is/are correct?

- (a) 1 only
- (b) 2 only
- (c) Both 1 and 2
- (d) Neither 1 nor 2

96. Match List I with List II and select the correct answer using the code given below the lists:

List I (Wetland)	List II (State)
A. Barilla	1. Bihar
B. Dihaila	2. Gujarat
C. Pariyej	3. Himachal Pradesh
D. Pong	4. Madhya Pradesh
0.31	

#### Code

	A	В	C	$\mathbf{D}$
(a)	1	4	2	3
(b)	1	2	4	3
(c)	3	4	2	1
(d)	3	2	4	1

- 97. Consider the following rivers:
  - 1. Banas
  - 2. Ghaggar
  - 3. Machhu
  - 4. Rupen

Which of the above neither flow into the sea nor merge with any major river that flows into the sea, but are lost in the desert?

- (a) 1 and 2 only
- (b) 2, 3 and 4 only
- (c) 1, 3 and 4 only
- (d) 1, 2, 3 and 4

- 94. निम्नलिखित कथनों पर विचार कीजिए:
  - विडाल द ला ब्लाश का जेनर डी वाई उन वंशागत संलक्षणों को निर्दिष्ट करता है जो किसी मानव समूह के सदस्य सीखते हैं, जिसे संस्कृति कह सकते हैं।
  - 2. जेनर डी वाई यह निर्धारित करने में आधारभूत कारक होता है कि प्रकृति द्वारा प्रदत्त विभिन्न संभावनाओं में से वे कौनसी हैं जिन्हें कोई विशेष मानव समूह चुनेगा ।

उपर्युक्त में से कौन सा/से सही है/हैं ?

- (a) केवल 1
- (b) केवल 2
- (c) 1 और 2 दोनों
- (d) नतो 1 और नही 2
- 95. निम्नलिखित कथनों पर विचार कीजिए :
  - कांगड़ा घाटी एक नितलंब घाटी है जो धौलाधर श्रेणी 97.
     के पाद से ब्यास नदी के दक्षिण तक विस्तृत है ।
  - 2. कुलु घाटी रावी के ऊपरी मार्ग में एक अनुप्रस्थ घाटी है ।

उपर्युक्त कथनों में से कौन सा/से सही है/हैं ?

- (a) केवल 1
- (b) केवल 2
- (c) 1 और 2 दोनों
- (d) न तो 1 और न ही 2

96. सूची I को सूची II से सुमेलित कीजिए और सूचियों के नीचे दिए गए कूट का प्रयोग कर सही उत्तर चुनिए :

	सूची 1 (आर्द्रभूमि	<u>r</u> <u>r)</u>		सूची II (राज्य)
Α.	बरिला		1.	बिहार
В.	दिहैला		2.	गुजरात
C.	पारीएज		3.	हिमाचल प्रदेश
D.	पोंग		4.	मध्य प्रदेश
कुट :				, D
(a)	A 1	B 4	<b>C</b> 2 .	<b>D</b> 3
(a)		4	4 .	J
(b)	1	2	4	3
(c)	3	4	<b>2</b>	1 .

- 97. निम्नलिखित नदियों पुर विचार कीजिए :
  - 1. बनास

(d)

- घग्घर
- 4
   4
   5
   6
   7
   8
   7
   8
   9
   9
   1
   1
   2
   2
   3
   4
   4
   5
   6
   7
   7
   8
   9
   9
   9
   9
   9
   9
   9
   9
   9
   9
   9
   9
   9
   9
   9
   9
   9
   9
   9
   9
   9
   9
   9
   9
   9
   9
   9
   9
   9
   9
   9
   9
   9
   9
   9
   9
   9
   9
   9
   9
   9
   9
   9
   9
   9
   9
   9
   9
   9
   9
   9
   9
   9
   9
   9
   9
   9
   9
   9
   9
   9
   9
   9
   9
   9
   9
   9
   9
   9
   9
   9
   9
   9
   9
   9
   9
   9
   9
   9
   9
   9
   9
   9
   9
   9
   9
   9
   9
   9
   9
   9
   9
   9
   9
   9
   9
   9
   9
   9
   9
   9
   9
   9
   9
   9
   9
   9
   9
   9
   9
   9
   9
   9
   9
   9
   9
   9
   9
   9
   9
   9
   9
   9
   9
   9
   9
   9
   9
   9
   9
   9
   9
   9
   9
   9
   9
   9
   9
   9
   9
   9
   9
   9
   9
   9
   9
   9
   9
- 4. रूपेन

उपर्युक्त में से कौनसी निदयाँ न तो समुद्र में जा मिलती हैं और न ही समुद्र में जा मिलने वाली किसी प्रमुख नदी से मिलती हैं, किन्तु मरुस्थल में विलीन हो जाती हैं ?

- (a) केवल 1 और 2
- (b) केवल 2, 3 और 4
- (c) केवल 1, 3 और 4
- (d) 1, 2, 3 और 4

98. Match List I with List II and select the correct answer using the code given below the lists:

List I	
(Mangrove Area)	
Coringa	1

List II (State)

- A. Coringa
- 1. Andhra Pradesh
- B. Coondapur
- 2. Karnataka
- C. Ramnad
- 3. Maharashtra
- D. Vikhroli
- 4. Tamil Nadu

#### Code:

(d)

	A	В	$\mathbf{C}$	D	
(a)	1	2	3	4	
(b)	. 1	2	4 .	3	
(c)	2	1	3,	4	

- 99. In which of the following places are deposits of Wolfram found?
  - (a) Chandigiri and Amarkantak
  - (b) Chendipathar and Degana
  - (c) Bellary and Radhanagari
  - (d) Guntur and Hazaribagh
- 100. Consider the following statements:
  - 1. The Cochin Shipyard was constructed with the Japanese assistance.
  - 2. The Integral Coach Factory was set up with German collaboration.

Which of the statements given above is/are correct?

- (a) 1 only
- (b) 2 only
- (c) Both 1 and 2
- (d) Neither 1 nor 2

101. Match List I with List II and select the correct answer using the code given below the lists:

$List\ I$	
(National	
Highway)	

List II (Route)

- A. NH 9
- 1. Pune Machilipatnam
- B. NH 12
- Pathankot –
   Samakhiali
- C. NH 15
- 3. Panvel Edapally
- D. NH 17
- 4. Jabalpur Jaipur

#### Code:

	A	· В	$\mathbf{C}$	Ď
(a)	1	2	. 4	3
(b)	1	4	2	3
(c)	3	2	4	1
(d)	3	4	2	1

- 102. Consider the following cities:
  - 1. Agra
  - 2. Indore
  - 3. Nashik
  - 4. Vadodara

Which of the above are million-plus cities as per Census 2001?

- (a) 1 and 4 only
- (b) 1, 2 and 3 only
- (c) 2, 3 and 4 only
- (d) 1, 2, 3 and 4

98. दिए गए कूट का प्रयोग कर सही उत्तर चुनिए :

सूची 1	
(मैंग्रोव क्षे	त्र)

सूची II (राज्य)

- कोरिंगा A.
- 1. आंध्र प्रदेश
- В. कुंडापुर
- 2. कर्नाटक
- C. रामनाड
- 3. महाराष्ट्र
- D. विखरोती
- 4. तमिल नाडु

#### कूट :

A	F

C  $\mathbf{D}$ 

- 1 (a)
- (b) 1
- 3
- (c)
- 2 (d)
- 3
- वुल्फ्रेम निक्षेप निम्नलिखित जगहों में कहाँ पाए जाते हैं ? 99.
  - चांदीगिरी एवं अमरकंटक
  - चेंडीपठार एवं डेगना
  - बेलारी एवं राधानगरी (c)
  - गुन्दूर एवं हज़ारीबाग (d)
- 100. निम्नलिखित कथनों पर विचार कीजिए :
  - कोचीन पोत प्रांगण जापान की सहायता से निर्मित किया गया था ।
  - इन्टीग्रल कोच फैक्टरी जर्मनी के सहयोग से स्थापित की गई थी।
  - उपर्युक्त कथनों में से कौन सा/से सही है/हैं ?
  - केवल 1
  - केवल 2 (b)
  - 1 और 2 दोनों (c)
  - न तो 1 और न ही 2

सूची I को सूची II से सुमेलित कीजिए और सूचियों के नीचे | 101. सूची I को सूची II से सुमेलित कीजिए और सूचियों के नीचे दिए गए कुट का प्रयोग कर सही उत्तर चुनिए:

सूची I	
(राष्ट्रीय राजमार्ग)	

सूची II (मार्ग)

- NH9 A.
- 1. पुणे मछलीपटनम
- B. NH 12
- 2. पठानकोट समाखियाली
- NH 15 C.
- 3. पनवेल इडापल्ली
- NH 17 D.
- 4. जबलपुर जयपुर

(d)

A	В	. <b>C</b>	D
1	2	4	3
1 .	4	2	3
3	2	4	1
	1	1 2 1 4	1 2 4 1 4 2

- निम्नलिखित नगरों पर विचार कीजिए:
  - आगरा
  - इन्दौर 2.
  - नासिक 3.
  - वडोदरा
  - जनगणना 2001 के अनुसार उपर्युक्त में से दस लाख से ऊपर की जनसंख्या वाले नगर कौनसे हैं ?
  - केवल 1 और 4 (a)
  - केवल 1, 2 और 3 (b)
  - केवल 2, 3 और 4
  - 1, 2, 3 और 4

#### 103. Consider the following statements:

- 1. The sex ratio in India as per Census 2001 is lower as compared to that of Census 1951.
- 2. From 1991 to 2001, the sex ratio in India has increased.

Which of the statements given above is/are correct?

- (a) 1 only
- (b) 2 only
- (c) Both 1 and 2
- (d) Neither 1 nor 2

#### 104. Consider the following pairs:

- 1. Centre for : New Delhi Environmental Management of Degraded Ecosystems
- 2. Centre of Social : Allahabad Forestry and Eco-Rehabilitation
- 3. National Coral : Thiruvananthapuram Reef Research Centre

Which of the above pairs is/are correctly matched?

- (a) 1 only
- (b) 1 and 2 only
- (c) 2 and 3 only
- (d) 1, 2 and 3

#### 105. Match List I with List II and select the correct answer using the code given below the lists:

answer using the code	given below the lists:
List I	List II
(Polluted Area)	(Type of
	$\underline{Industry}$
A. Greater Kochi	1. Cotton textiles and dyeing
B. Nagda – Ratlam	2. Food processing and

C. Pali

3. Oil refineries, chemical and metallurgical industries

electroplating

D. Parwanoo

4. Viscose rayon, caustic, dyes and distillery

# Code: A B C D (a) 4 3 2 1 (b) 3 4 2 1 (c) 4 3 1 2 (d) 3 4 1 2

106. Match List I with List II and select the correct answer using the code given below the lists:

		ist I intry)	•		List II (Tribe)
A.	Can	ada		1.	Onge
В.	Indi	a		2.	Chukchi
C.	Rus	sia		3.	Haida
D.	Zair	e		4.	Lese
Cod	le :	•			
	A	В	C	p	
(a)	_				
,	2	4	3	. 1	
(b)	3	4 1	3 4	. 1 2	
•				. –	

#### 103. निम्नलिखित कथनों पर विचार कीजिए:

- जनगणना 2001 के अनुसार, भारत में लिंग अनुपात 1951 की जनगणना के लिंग अनुपात की तुलना में कम है।
- 1991 से 2001 में, भारत में लिंग अनुपात बढ़ गया है।

उपर्युक्त कथनों में से कौन सा/से सही है/हैं ?

- (a) केवल 1
- (b) केवल 2
- (c) 1 और 2 दोनों
- (d) नतो 1 और नही 2

#### 104. निम्नलिखित युग्मों पर विचार कीजिए :

- सेंटर फॉर एनवायरनमेंटल : नई दिल्ली मैनेजमेन्ट ऑफ डिग्रेडेड इकोसिस्टम्स
- 2. सेंटर ऑफ सोशल : इलाहाबाद फोरेस्ट्री एण्ड इकोरिहैबिलिटेशन
- 3. नैशनल कोरल रीफ : तिरुवनंतपुरम् रिसर्च सेन्टर

उपर्युक्त युग्मों में से कौन सा/से सही सुमेलित है/हैं ?

- (a) केवल 1
- (b) केवल 1 और 2
- (c) केवल 2 और 3
- (d) 1, 2 और 3

105. सूची I को सूची II से सुमेलित कीजिए और सूचियों के नीचे दिए गए कूट का प्रयोग कर सही उत्तर चुनिए :

	·	_	9
	सूची $I$		सूची II
,	(प्रदूषित क्षेत्र)	•	(उद्योग का प्रकार)
A.	ग्रेटर कोच्ची	1.	सूती वस्त्र एवं रंजन
В.	नागदा – रतलाम	2.	खाद्य प्रसंस्करण एवं विद्युत्-लेपन
C.	पाली	3.	तेल शोधक, रसायन एवं धातुकर्मीय उद्योग
<b>D</b> .	परवानू	4.	विस्कोस रेयॉन, दाहक, रंजक एवं आसवनी
कूट			
	A B	$\mathbf{C}$	D

	Α		В	C	D
(a)	4		3	2	, 1
(b)	3		4	2	1
(c)	4	•	3	1	2
(d)	3		4	. 1	2

106. सूची I को सूची II से सुमेलित कीजिए और सूचियों के नीचे दिए गए कूट का प्रयोग कर सही उत्तर चुनिए :

	सूची I		सूची II
	सूची I (देश)		(जनजाति)
A.	कनाडा	1.	ओंगे
. <b>B.</b>	भारत	2.	चुकची
C.	रूस	3.	हैदा
D.	जाइर (Zaire)	4.	लेसे (Lese

#### कूट :

	A	В	$\mathbf{C}$	D
(a)	2	4	3	. 1
(b)	3	1	4	2
(c)	2	3	4	1
(d)	3	1	2	4

107.			it anim	ai Li	amas	are tou	ind in	1111.	Fac	tory farming is the characteristic of
	(a)	Tibet							(a)	North-western North America
	(b)	Arctic							(a)	North-western North America
	(c)	Alps		1		•			(b)	North-western Europe
	(d)	Andes							(c)	Eastern Europe
108.			of the cod-fis			regions nd ?	is the	:	( <b>d</b> )	South-east Asia
	(a)	North	east At	lantic	;	•		112.	In ,	which one of the following countries is
	(b)	South-	east Pa	cific						iron mining centre called Scunthorpe
	(c)	West (	Central	Pacif	ic					ted ?
	(d)	Indian	Ocean						(a)	France
109.				the	main	fishing	area of		(b)	Germany
		pe, lies	•						(c)	Sweden
	(a) (b)	Baltic English	Sea h Chani	ഫി					(d)	United Kingdom
	(c)	North		ici			6			
	(d)		gian Sea			10		113.	of E	ch of the three countries were members Suropean Free Trade Association (EFTA) n it was founded in 1960 ?
110.						elect the			(a)	Italy, Belgium, Poland
		List I  ountry				List 1 mes of sh	ifting		(b)	Hungary, Finland, Spain
					coun	vation that try is		<u> </u> 	(c)	Austria, Denmark, Norway
	A. P	hilippir	ies			ciated wi Chena	<u>ith)</u>		(d)	The Netherlands, France, Romania
	В. Т	hailand			2.	Caingin	ı .	114	mı.	
	c. s	ri Lank	a		3.	Milpa		114.	the	coal basin region called Donbas lies to
					4.	Tamrai			(a)	North of Black Sea and the Sea of Azov
	Code									
		A	В	C	**				(b)	North of Caspian Sea
	(a)	3	4	1					(c)	East of Gulf of Finland
		3 2	1 4	4 1		,	i		(d)	South of White Sea and south-west of
		2	1	4						Kanin Peninsula
								!		

107.	भारवा	ं ही पशु 'लामा' कहाँ पाए जाते हैं ?	111.	फैक्टर्र	ो कृषि निम्नलिखित में से किसकी विशेषता है ?
	(a)	तिब्बत		(a)	उत्तर-पश्चिमी <b>उ</b> त्तरी <sup>°</sup> अमेरिका
	(b)	आर्कटिक		(b)	उत्तर-पश्चिमी यूरोप
•	(c)	आल्प्स		(c)	पूर्वी यूरोप
•	(d)	ऐन्डीज़			दक्षिण-पूर्व एशिया
108.		लेखित में से कौनसा एक क्षेत्र विश्व का सर्वोत्तम मत्स्यन क्षेत्र है ?	1	निर्म्ना	लेखित में से किस एक देश में स्कन्थोर्प नामक
	(a)	उत्तर-पूर्व अटलांटिक		लोह-	खनन केन्द्र अवस्थित है ?
	(b)	दक्षिण-पूर्व प्रशान्त		(a)	फ्रोस
	(c)	पश्चिम मध्य प्रशान्त		(b)	जर्मनी
	(d)	हिन्द महासागर		(c)	स्वीडेन
109.	यूरोप (a)	का प्रमुख मत्स्यन क्षेत्र, डॉगर बैंक कहाँ अवस्थित है ? बाल्टिक सागर	6	(d)	यूनाइटेड किंगडम
	(b) (c)	इंग्लिश चैनल उत्तर सागर	113.		लिखित में से कौनसे तीन देश यूरोपीय मुक्त व्यापार संघ IA) के, जब यह 1960 में स्थापित हुआ, सदस्य थे ?
110	(d) अजी	नार्वेजियाई सागर  I को सूची II से सुमेलित कीजिए और सूचियों के नीरे	,	(a)	इटली, बेल्जियम, पोलैंड
110.		गए कूट का प्रयोग कर सही उत्तर चुनिए:		(b)	हंगरी, फिनलैंड, स्पेन
		सूची I सूची II (देश) (देश से संबद्ध स्थानांतरी कृषि का नाम)		(c)	ॅ ऑस्ट्रिया, डेनमार्क, नार्वे
	A.	फिलिपीन्स , 1. चेना		. <b>(d)</b>	दी नीदरलैंड्स, फ्रांस, रोमानिया
		थाईलैंड 2. कैनगिन श्री लंका 3. मिल्पा			
	ψ.,	अ. तमराई 4. तामराई	1114.		ास नामक कोयला बेसिन क्षेत्र कहाँ अवस्थित है ?
	कूट.	;		(a)	काला सागर एवं एजीव सागर के उत्तर में
	-	A B C		(b)	कैस्पियन सागर के उत्तर में
	(a)	3 4 1		(c)	फिनलैंड की खाड़ी के पूर्व में
	(b)	3 1 4		(d)	
	(c) (d)	$egin{array}{cccccccccccccccccccccccccccccccccccc$		(-/	दक्षिण-पश्चिम में
-	•				

- 115. Kampung is a form of rural settlement 117. In vertical distribution of ocean deposits, what found in
  - (a) China
  - Malaysia
  - **Philippines** (c)
  - (d) Cambodia
- 116. Match List I with List II and select the correct answer using the code given below the lists:

	List I	<u>.</u> .			List II
	(Patterns	•	•		(Locations
	rural settl	lements)			associated
					with)
Λ.	Arrow			1.	Delta
В.	Checkerl	ooard		2.	Lake
C.	Circular			3.	Mountain slope
D.	Fan		Y	4.	Road crossing at right angle
				<b>5</b> .	Road meeting a river bend
Co	ode :				·
	A	В	C	$\mathbf{D}$	

1

1

	gr (a (b (c) (d
118.	M ar
	A.
	В.
	C.
	D.
	Co
	(a)

- is the correct sequence (from oceanic surface towards bottom) of the following deposits?
  - Calcareous oozes
  - Siliceous oozes
  - 3. Terrigenous deposits
  - Red clay

Select the correct answer using the code given below:

- 1, 2, 3, 4
- 3, 1, 2, 4
- 3, 2, 1, 4
- 4, 3, 2, 1
- atch List I with List II and select the correct nswer using the code given below the lists:

		ListI			L	ist II
	(Ger	etic Pho	ses)		(R	esultant
					Ti	des)
A.	Moon	un and t are at ri	ight		1.	Spring tide
В.	and th	un, the I ne Earth traight li	are	•	2.	Neap tide
C.		loon is n Earth	earest		3.	Apogean tide
D.	_	loon is fa he Eartl			4.	Perigean tide
Co	de:					`
	A	В	$\mathbf{c}$	D		
(a)	2	1	4	3		
(b)	2	4	1	3		
(c)	3	4	1	2		
(d)	<b>3</b>	1	4	2		,

(d)

′3

115.	एक प्रकार की ग्रामीण बस्ती, काम्पुंग,	निम्नलिखित	में	से	
	किस एक देश में पायी जाती है ?	•		1	

- चीन (a)
- मलेशिया (b)
- फिलिपीन्स (c)
- कम्बोडिया (d)

116. सूची I को सूची II से सुमेलित कीजिए और सूचियों के नीचे दिए गए कूट का प्रयोग कर सही उत्तर चुनिए:

(ग्रामी	सूची I ण बस्तियों के प्रतिरूप)		सूची II (संबद्ध अवस्थान)
Α.	बाण	1.	डेल्टा
В.	शतरंज पट्ट	2.	झील
C.	वृत्तीय	3.	पर्वतीय ढलान
D.	पंखा ,	<b>4</b> .	समकोण पर सड़क क्रॉसिंग
	6	5.	नदी के मोड़ से मिलने वाली सड़क
कूट :			

	A	В	. <b>C</b>	D
(a)	5	4	. 2	1
(b)	3	4	2	. 1
(c)	5	2	<b>4</b>	3
(d)	3	2	4	1

117. महासागरी निक्षेपों के ऊर्ध्वाधर वितरण में, निम्नलिखित निक्षेपों का (महासागरी पृष्ठ से तल तक) सही अनुक्रम क्या

- कैल्सियमी निपंक
- सिलिकामय निपंक
- स्थलजात निक्षेप 3.
- लाल मृत्तिका

नीचे दिए गए कूट का प्रयोग कर सही उत्तर चुनिए :

- 1, 2, 3, 4
- (b) 3, 1, 2, 4
- 3, 2, 1, 4
- (d) 4, 3, 2, 1

118. सूची I को सूची II से सुमेलित कीजिए और सूचियों के नीचे दिए गए कुट का प्रयोग कर सही उत्तर चुनिए:

120 10 %0 21 11 11 12 12 12 13 13							
•	सूची I (जननिक अवस्थाएँ)			(परिष	सूची II (परिणामी ज्वारभाटा)		
A.	सूर्य और चन्द्रमा पृथ्वी से समकोण पर हैं			1.	बृहत् उचारभाटा		
В.	सूर्य, चन्द्रमा और पृथ्वी सरल रेखा में हैं			2.	लघु ज्वारभाटा		
	चन्द्रमा पृथ्वी के समीपतम है			3.	अपभू ज्वारभाटा		
<b>D</b> .	चन्द्रमा पृथ्वी से सबसे अधिक दूरी पर है			<b>4.</b>	भूमिनीचं ज्वारभाटा		
उकू	<u>:</u>			,			
	A	В	$\mathbf{c}$	D			
(a)	2	1	4	3			
(b)	2	4	1.	3			
	_	4		_			

(c)

(d) '3

119. Consider the following pairs:

AreaWell-known for 1. Kinta Valley Tin fields 2. Sudbury region: Nickel production 3. Chihuahua Silver production Which of the pairs given above is/are correctly matched? (a) 1 only (b) 2 and 3 only 1 and 3 only

120. Match List I with List II and select the correct answer using the code given below the lists:

		ist I -field)			List II (Country)
Α.	Bah	regan		1.	Iraq
В.	Dha	hran		2.	Iran
C.	Kirk	tuk		3.	Indonesia
D.	Pale	mbang		4.	Saudi Arabia
Cod	<u>le :</u>	<b>)</b>			
	A	В	C	D	
(a)	2	4	1	3	
(b)	2	1	4	3	
(c)	3	4	1	2	
(d)	3	· 1	4	2	

(d)

1, 2 and 3

119. निम्नलिखित युग्मों पर विचार कीजिए :

	क्षेत्र		किसके लिए विख्यात हैं		
1.	किन्टा घाटी	:	टिन क्षेत्र		
2.	सडबरी क्षेत्र	:	निकेल उत्पादन		
3.	चिहुआहुआ	:	चांदी उत्पादन		
उपर्युक्त युग्मों में से कौन सा/से सही सुमेलित है/हैं ?					

- (a) केवल 1
- (b) केवल 2 और 3
- (c) केवल 1 और 3
- (d) 1, 2 और 3

120. सूची I को सूची II से सुमेलित कीजिए और सूचियों के नीचे दिए गए कूट का प्रयोग कर सही उत्तर चुनिए :

that the to see an state and out office.						
		सूची 1 (तेल क्षेत्र			सूची II (देश)	
	A.	बहरेगान			1. ईराक	
•	B.	धाह्रान	,		2. , ईरान	
	C.	किर्कुक	•		3. इन्डोनेशिया	
	D.	पलेम्बैंग			4. सऊदी अरब	
	कूट :					
		A	В	C	D	
	(a)	2	4	1	3	
	(b)	2	1	4	3	
	(c)	3	4	1	2	
	7.15		-		•	

SPACE FOR ROUGH WORK कच्चे काम के लिए जगह

P-DTQ-J-HFH

 $\{44 - A\}$ 

SPACE FOR ROUGH WORK कच्चे काम के लिए जगह

SPACE FOR ROUGH WORK कच्चे काम के लिए जगह

P-DTQ-J-HFH

(46 – A)

SPACE FOR ROUGH WORK कच्चे काम के लिए जगह

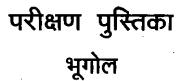
P-DTQ-J-HFH


(47 - A)

जब तक आपको यह परीक्षण पुस्तिका खोलने को न कहा जाए तब तक न खोलें

टी.बी.सी.: P-DTQ-J-HFH

परीक्षण पुस्तिका अनुक्रम





समय : दो घण्टे

पूर्णांक : 300

#### अनुदेश

- 1. परीक्षा प्रारम्भ होने के तुरन्त बाद, आप इस परीक्षण पुस्तिका की पड़ताल अवश्य कर लें कि इसमें कोई बिना छपा, फटा या छूटा हुआ पृष्ठ अथवा प्रश्नांश आदि न हो ! यदि ऐसा है, तो इसे सही परीक्षण पुस्तिका से बदल लीजिए !
- 2. उत्तर-पत्रक में सही स्थान पर परीक्षण पुस्तिका अनुक्रम A, B, C या D यथास्थिति स्पष्ट रूप से कूटबद्ध कीजिए ।
- 3. इस परीक्षण पुस्तिका पर साथ में दिए गए कोष्ठक में आपको अपना अनुक्रमांक लिखना है। परीक्षण पुस्तिका पर और कुछ न लिखें।
- 4. इस परीक्षण पुस्तिका में 120 प्रश्नांश (प्रश्न) दिए गए हैं । प्रत्येक प्रश्नांश हिन्दी और अंग्रेजी में छपा है । प्रत्येक प्रश्नांश में चार प्रत्युत्तर (उत्तर) दिए गए हैं । इनमें से एक प्रत्युत्तर को चुन लें जिसे आप उत्तर-पत्रक पर अंकित करना चाहते हैं । यदि आपको ऐसा लगे कि एक से अधिक प्रत्युत्तर सही हैं तो उस प्रत्युत्तर को अंकित करें जो आपको सर्वोत्तम लगे । प्रत्येक प्रश्नांश के लिए केवल एक ही प्रत्युत्तर चुनना है ।
- 5. आपको अपने सभी प्रत्युत्तर अलग से दिए गए उत्तर-पत्रक पर *ही* अंकित करने हैं । उत्तर-पत्रक में दिए गए निर्देश देखिए ।
- 6. सभी प्रश्नांशों के अंक समान हैं।
- 7. इससे पहले कि आप परीक्षण पुस्तिका के विभिन्न प्रश्नांशों के प्रत्युत्तर उत्तर-पत्रक पर अंकित करना शुरू करें, आपको प्रवेश प्रमाण-पत्र के साथ प्रेषित अनुदेशों के अनुसार कुछ विवरण उत्तर-पत्रक में देने हैं ।
- 8. आप अपने सभी प्रत्युत्तरों को उत्तर-पत्रक में भरने के बाद तथा परीक्षा के समापन पर केवल उत्तर-पत्रक अधीक्षक को सौंप दें । आपको अपने साथ परीक्षण पुस्तिका ले जाने की अनुमित है ।
- 9. कच्चे काम के लिए पत्रक परीक्षण पुस्तिका के अंत में संलग्न हैं।
- 10. गलत उत्तरों के लिए दण्ड :

#### वस्तुनिष्ठ प्रश्न-पत्रों में उम्मीदवार द्वारा दिए गए गलत उत्तरों के लिए दण्ड दिया जाएगा ।

- (i) प्रत्येक प्रश्न के लिए चार वैकल्पिक उत्तर हैं। उम्मीदवार द्वारा प्रत्येक प्रश्न के लिए दिए गए एक गलत उत्तर के लिए प्रश्न हेतु नियत किए गए अंकों का **एक-तिहाई (0-33)** दण्ड के रूप में काटा जाएगा।
- (ii) यदि कोई उम्मीदवार एक से अधिक उत्तर देता है, तो इसे गलत उत्तर माना जाएगा, यद्यपि दिए गए उत्तरों में से एक उत्तर सही होता है, फिर भी उस प्रश्न के लिए उपर्युक्तानुसार ही उसी तरह का दण्ड दिया जाएगा ।
- (iii) यदि उम्मीदवार द्वारा कोई प्रश्न हल नहीं किया जाता है, अर्थात् उम्मीदवार द्वारा उत्तर नहीं दिया जाता है, तो उस प्रश्न के लिए कोई दण्ड नहीं दिया जाएगा ।

जब तक आपको यह परीक्षण पुस्तिका खोलने को न कहा जाए तब तक न खोलें

Note: English version of the instructions is printed on the front cover of this Booklet.

www.GOALias.blogspot.com